

PERFIL DE LA POBLACIÓN MIGRANTE EN DESAMPARADOS:
**ESTUDIO DE LÍNEA BASE A PARTIR DE LAS
PERCEPCIONES DE ACTORES
COMUNITARIOS EN LOCALIDADES
PRIORITARIAS DEL CANTÓN, 2023**



IOM • OIM

ORGANISMO DE LAS NACIONES UNIDAS PARA LA MIGRACIÓN



Municipalidad de Desamparados

PERFIL DE LA POBLACIÓN MIGRANTE EN DESAMPARADOS:

**ESTUDIO DE LÍNEA BASE A PARTIR DE
LAS PERCEPCIONES DE ACTORES
COMUNITARIOS EN LOCALIDADES
PRIORITARIAS DEL CANTÓN, 2023**



Las opiniones expresadas en las publicaciones de la Organización Internacional para las Migraciones (OIM) corresponden a los autores y no reflejan necesariamente las de la OIM. Las denominaciones empleadas en esta publicación y la forma en que aparecen presentados los datos que contiene no implican, juicio alguno por parte de la OIM sobre la condición jurídica de ningún país, territorio, ciudad o zona citados, o de sus autoridades, ni respecto del trazado de sus fronteras o límites.

La OIM está consagrada al principio de que la migración en forma ordenada y en condiciones humanas beneficia a los migrantes y a la sociedad. En su calidad de organismo intergubernamental, la OIM trabaja con sus asociados de la comunidad internacional para: ayudar a encarar los crecientes desafíos que plantea la gestión de la migración; fomentar la comprensión de las cuestiones migratorias; alentar el desarrollo social y económico a través de la migración; y velar por el respeto de la dignidad humana y el bienestar de los migrantes.

Esta publicación fue posible gracias al apoyo de la Oficina de Población, Refugiados y Migración del Departamento de Estado de los Estados Unidos de América (PRM), bajo el marco del Programa Regional sobre Migración. Ello, no obstante, las opiniones expresadas en la misma no reflejan necesariamente las políticas oficiales del Gobierno de los Estados Unidos de América.

Publicado por: Organización Internacional para las Migraciones (OIM)
Oficina Nacional
San José, Costa Rica
Tel: +(506) 4052-3501
Correo electrónico: DTMCostaRica@iom.int
Sitio web: www.costarica.iom.int

Esta publicación no ha sido editada oficialmente por la OIM.

Esta publicación no ha sido aprobada por la Unidad de Publicaciones de la OIM (PUB) en cuanto a la observancia de las directrices de marca y las normas de estilo de la Organización.

Esta publicación fue emitida sin el aval de la Unidad de Investigación de la OIM (RES).

Coordinadora del Programa: Jennifer Becerra.

Coordinadoras de la investigación: Angélica Madrigal y Luana Sandoval.

Investigadora: Daniela Retana-Quirós.

Colaboradores: Jairo Aguilar y Nicole Parra-Barrientos.

Diagramación: Maziel Vargas.

Foto de la portada: Leyenda. © OIM 2023/Daniela RETANA

Cita obligatoria: Organización Internacional para las Migraciones (OIM), 2023. Perfil de la población migrante en Desamparados: estudio de línea base a partir de las percepciones de actores comunitarios en localidades prioritarias del cantón, 2023. OIM, San José.

© OIM 2023



Reservados todos los derechos. La presente publicación está disponible en virtud de la [licencia Creative Commons Attribution-NonCommercial-NoDerivs 3.0 IGO \(CC BY-NC-ND 3.0 IGO\)*](https://creativecommons.org/licenses/by-nc-nd/3.0/igo/legalcode).

Si desea más información, [consulte los derechos de autor y las condiciones de utilización](#).

La presente publicación no podrá ser utilizada, publicada o redistribuida con fines comerciales o para la obtención de beneficios económicos, ni de manera que los propicie, con la excepción de los fines educativos, por ejemplo, para su inclusión en libros de texto.

Autorizaciones: Las solicitudes para la utilización comercial u otros derechos y autorizaciones deberán enviarse a publications@iom.int.

* <https://creativecommons.org/licenses/by-nc-nd/3.0/igo/legalcode>

ÍNDICE

1.	Lista de acrónimos	05
2.	Glosario	06
3.	Resumen	08
4.	Introducción	09
5.	Objetivos del estudio	12
6.	Metodología del estudio	13
6.1.	Recolección y análisis de información	14
6.2.	Caracterización de la población participante	17
6.3.	Limitaciones identificadas	19
7.	Contexto poblacional del cantón Desamparados	21
8.	Resultados	33
8.1.	Presencia de población migrante en los distritos prioritarios	33
	Distrito Desamparados	34
	Distrito San Rafael Arriba	36
	Distrito San Rafael Abajo	39
	Distrito San Juan de Dios	42
	Distrito Patarrá	44
	Distrito Los Guido	46
8.2.	Perfil sociolaboral de la población migrante que reside en los distritos prioritarios	48
8.3.	Factores determinantes para la migración hacia los distritos prioritarios	53
8.4.	Condiciones de lugares de residencia-acogida de las personas migrantes	56
	Distrito Desamparados	56
	Distrito San Rafael Arriba	57
	Distrito San Rafael Abajo	58
	Distrito San Juan de Dios	59
	Distrito Patarrá	59
	Distrito Los Guido	60
9.	Conclusiones	62
9.1.	Presencia de personas migrantes en los distritos estudiados	62
9.2.	Perfil sociolaboral de la población migrante para los distritos prioritarios en estudio	65
9.3.	Factores determinantes para la migración hacia los distritos prioritarios	66
9.4.	Condiciones de los lugares de residencia-acogida de las personas migrantes	67
9.5.	Aspectos generales del estudio	68
10.	Referencias bibliográficas	69
11.	Anexos	71

Índice de tablas

Tabla 1. Características de los grupos de discusión según las personas participantes	18
Tabla 2. Distribución territorial y poblacional por distritos prioritarios	21
Tabla 3. Cantidad de viviendas y distribución según zona y asentamiento informal por distrito prioritario	22
Tabla 4. Cantidad de viviendas y distribución porcentual según asentamiento informal por distrito prioritario	23
Tabla 5. Distribución de la población según población total, población migrante y sexo, por distrito prioritario	24
Tabla 6. Distribución de la población migrante según nacionalidad, por distrito prioritario	29
Tabla 7. Cantón Desamparados: distribución de la población migrante según categoría ocupacional, por distrito prioritario	30
Tabla 8. Clases ocupaciones identificadas en la población migrante en el cantón Desamparados, según Clasificación de Ocupaciones de Costa Rica (2013)	65

Índice de gráficos

Ilustración 1. Secuencia metodológica realizada	14
--	----

Índice de mapas

Mapa 1. Ubicación de los distritos prioritarios en estudio	10
Mapa 2. Distrito Desamparados: áreas de mayor presencia de personas migrantes, según actores locales, 2023	35
Mapa 3. Distrito San Rafael Arriba: áreas de mayor presencia de personas migrantes, según actores locales, 2023	37
Mapa 4. Distrito San Rafael Abajo: áreas de mayor presencia de personas migrantes, según actores locales, 2023	40
Mapa 5. Distrito San Juan de Dios: áreas de mayor presencia de personas migrantes, según actores locales, 2023	43
Mapa 6. Distrito Patarrá: áreas de mayor presencia de personas migrantes, según actores locales, 2023	45
Mapa 7. Distrito Los Guido: áreas de mayor presencia de personas migrantes, según actores locales, 2023	47
Mapa 8. Cantón Desamparados: áreas de mayor presencia de personas migrantes, según actores locales, 2023	64

LISTA DE ACRÓNIMOS



OIM	Organización Internacional para las Migraciones
DTM	Matriz de Seguimiento de Desplazamiento
INEC	Instituto Nacional de Estadística y Censos
ADI	Asociación de Desarrollo Integral
CEN-CINAI	Centro de Educación y Nutrición y Centro Infantiles de Atención Integral
EBAIS	Equipos Básicos de Atención Integral en Salud
CTP	Colegio Técnico Profesional

Alameda	En el contexto urbano costarricense, se refiere a calles sin salida conectadas a una vía principal, se caracterizan por tener viviendas en ambos lados de la calle, su construcción es frecuente en los residenciales de bienestar social, donde las viviendas tienen un mismo tamaño y disposición.
Área de influencia	Las áreas de influencia, en términos generales, son espacios en los que se manifiestan características de un fenómeno, puede ser parte de estas o bien con menor intensidad, son circundantes a los sitios donde se concentra la manifestación de dicho fenómeno. En este estudio, estas áreas surgen como una categoría de representación espacial pues se considera que, si bien las personas migrantes tienen una mayor presencia en algunos puntos (área de mayor presencia), se reconoce que hay presencia en la totalidad de los distritos prioritarios en estudio, por lo que las condiciones y características pueden ser extensivas en menor medida a las personas que viven fuera de las áreas de mayor presencia.
Camarón	En Costa Rica y el contexto de este estudio, el término puede referirse un servicio o producto que se entrega a cambio de dinero, usualmente se desarrolla en una corta temporalidad y que no corresponde a un contrato laboral.
Cuartería(s)	Las cuarterías en Costa Rica son viviendas o conjuntos habitacionales que se dividen en cuartos, usualmente pequeños y de un solo aposento. Se tiene un área común de lavado, cocina, ducha y sanitario para todas las personas que alquilan estos espacios para vivir. El valor de alquiler es bajo respecto al resto de opciones de viviendas. En su mayoría, se ubican en zonas marginales o con una exposición al riesgo alta (cercanía a deslizamientos, bordes de ríos y laderas, entre otros espacios vulnerables físicamente). Se ha reconocido que con frecuencia no cuentan con las condiciones sanitarias adecuadas, ni respetan la regulación nacional correspondiente, así es común que en un solo cuarto pueda vivir desde una sola persona hasta una familia completa, y que inclusive se improvise dentro de las habitaciones con implementos de cocina.
Emplazamiento	Hace referencia a la acción de ocupar un espacio físico, se caracteriza por determinar propiedades o atributos espaciales como localización, área, temporalidad y situación (relación con otros objetos espaciales: cercanía, lejanía, ...). En este contexto se relaciona con aquellos sitios y maneras de ocupar el espacio, que definen especificidades de la población migrante que ocupa el espacio en los distritos prioritarios en estudio.
Güila(s)	En Costa Rica, se refiere a persona que está en la niñez e inclusive adolescencia.
Perfil sociolaboral	Un perfil describe la estructura de un objeto, en este caso se centra en las características sociolaborales de la población migrante que vive en los distritos prioritarios en estudio. El perfil sociolaboral se construyó contemplando algunas de los principales elementos que pueden ser influir en que una persona migrante logre ocuparse laboralmente. Se incluyó como categorías de percepción y análisis: condición migratoria, categoría ocupacional, nacionalidad, género (hombres y mujeres) y nivel educativo.

Precario (asentamiento)	<p>Corresponde a un asentamiento irregular, de ocupación informal o fuera de la ley, donde no media ninguna regulación ni titulación de tierras. Este tipo de asentamientos se caracterizan por no poseer acceso a servicios básicos de manera legal o autorizada, usualmente se encuentran en áreas de exposición al riesgo y la población habita en condiciones de hacinamiento.</p>
Pulpería	<p>Tienda donde se venden artículos de uso cotidiano, principalmente comestibles.</p>
Ocupaciones	<p>En Costa Rica, al momento de la realización de este estudio, se tiene una codificación que refleja la realidad de las ocupaciones denominada COCR-2011. Esta se jerarquiza según cuatro niveles distintos (grupos mayores, subgrupos primarios, subgrupos secundarios y subgrupo menor), donde cada nivel es una clasificación del conjunto de ocupaciones.</p> <p>Según dicha clasificación, las ocupaciones son generadas por demandas de sectores económicos especializados (primario, secundario, terciario, cuaternario y quinario) que generan a su vez sectores de ocupación, por ejemplo, educación, salud, manufactura, emprendimientos, transportes, entre otros. En este caso, se agruparon aquellas labores a las que se dedican las personas desde su generalidad, es decir sin desagregar: tipo de jornada, temporalidad o formalidad de la contratación, o grado de calificación; y se presentaron según grupos mayores y subgrupos primarios.</p>

3

RESUMEN

Este estudio cualitativo, denominado “Perfil de la población migrante en Desamparados: estudio de línea base a partir de las percepciones de actores comunitarios en localidades prioritarias del cantón, 2023”, se elaboró mediante la participación de actores locales y representantes de organizaciones comunitarias de los distritos identificados por la Organización Internacional para las Migraciones (OIM) como prioritarios: Desamparados, San Rafael Arriba, San Rafael Abajo, San Juan de Dios, Patarrá y Los Guido, todos del cantón Desamparados en la provincia San José.

Siguiendo los lineamientos de la herramienta de trabajo, Matriz de Seguimiento de Desplazamiento (DTM), específicamente se desarrolló el componente de seguimiento a la movilidad, con el objetivo de seguir la movilidad y presencia de la población de interés y sus necesidades en distintos sectores en localidades.

A partir de esto se generaron datos sobre la presencia de personas migrantes, su distribución espacial y una perfilación sobre sus características sociolaborales, para orientar las acciones de la Municipalidad de Desamparados, instituciones gubernamentales, sociedad civil y la OIM.

El documento se estructura contemplando cuatro ejes base: presencia, características del perfil sociolaboral, factores determinantes para la migración y condiciones de las localidades de residencia-acogida, todos respecto a la población migrante que habita en los distritos mencionados. Para la identificación de localidades donde se percibe que vive la población migrante, se determinaron áreas de mayor presencia e influencia, desde la técnica de mapeo participativo. Al finalizar el documento se construye un panorama general para el cantón, a partir de la información recopilada en grupos de discusión desarrollados por distrito.

INTRODUCCIÓN 4

Los estudios poblacionales, especialmente su componente demográfico, permiten profundizar en las dinámicas de una población en un momento y espacio definido, lo que permite comprender: modelos de ocupación, flujos o movimientos de personas, disrupciones ocasionadas por eventos de diversa naturaleza, estructura de una población, panorama sociolaboral, necesidades y oportunidades de la población respecto a su dinámica y estructura social, entre otros elementos. Este estudio se centra en la caracterización básica de la población migrante que reside en una unidad espacial específica, el cantón Desamparados, enfocado en seis distritos prioritarios; con el ánimo de aportar insumos para la profundización y priorización de las características y necesidades de la población migrante, tanto para la investigación o seguimiento como para el diseño de políticas públicas.

Bajo esta línea, la OIM propone como instrumento metodológico y herramienta de trabajo la Matriz de Seguimiento de Desplazamiento (DTM), la cual pretende captar, procesar y difundir de manera sistemática la información poblacional y así generar una mejor comprensión de los movimientos y necesidades de las poblaciones desplazadas, retornadas, en procesos de reasentamientos y migrantes que responden a flujos espontáneos u organizados.

OIM fija sus esfuerzos en aquellos territorios en los cuales se deba priorizar la atención, en tanto sean caracterizados por un dinamismo migratorio alto o estratégico. En este caso, el cantón Desamparados se caracteriza por ser un área geográfica que atrae a personas migrantes de diversas nacionalidades, que buscan mejorar sus condiciones de vida o construir una vida lejos de su país de nacimiento, lo que se evidencia en los datos del último Censo (INEC, 2011), en el cual el cantón contaba con una población de 208.411 personas, de las cuales el 9 por ciento eran personas migrantes.

A raíz de esto, la OIM, desde el Programa Regional sobre Migración (WHP, por sus siglas en inglés), en coordinación con la Municipalidad de Desamparados, se propone profundizar en la realidad migratoria de los seis distritos con mayor presencia de población migrante (INEC, 2011) y los cuales generan un mayor volumen de solicitudes en el Centro Municipal para Migrantes, a través del mapeo y la caracterización de las personas migrantes en localidades específicas de los distritos: Desamparados, San Rafael Arriba, San Rafael Abajo, San Juan de Dios, Patarrá y Los Guido.

El Mapa 1 permite la localización de las unidades de estudio, los seis distritos en estudio, respecto a su situación en el cantón Desamparados.

Mapa I. Ubicación de los distritos prioritarios en estudio



Fuente: Elaboración propia.

Nota: Este mapa es sólo para fines ilustrativos. Los nombres y las fronteras indicadas en este mapa, así como las denominaciones utilizadas en el mismo, no implican su reconocimiento o aceptación oficial por parte de la OIM.



Este documento, denominado “Perfil de la población migrante en Desamparados: estudio de línea base a partir de las percepciones de actores comunitarios en localidades prioritarias del cantón, 2023” se basa en los principios de la metodología DTM de la OIM y presenta un abordaje cualitativo de las localidades desde la percepción de actores comunitarios o locales, quienes comparten las condiciones del contexto en el que viven de las personas migrantes y les permiten acercarse a la construcción de su perfil.

La estructura del documento presenta: la contextualización de la población en el cantón Desamparados, el perfil sociolaboral de las personas migrantes, los factores percibidos como determinantes para la migración, la presencia y las condiciones de las localidades de residencia o acogida en los distritos en estudio; además de ofrecer un panorama sintético para la gestión local.

OBJETIVOS DEL ESTUDIO

5

OBJETIVOS

De manera general, el estudio busca identificar la presencia de personas migrantes que habitan en distritos prioritarios del cantón Desamparados, con la finalidad de generar datos sobre su presencia, distribución espacial y un perfilamiento de sus características sociolaborales, para orientar las acciones del gobierno local, instituciones gubernamentales, sociedad civil y la OIM.

Específicamente, este objetivo se responde a partir de:

- Mapear la distribución espacial de las personas migrantes en el cantón Desamparados a nivel local por barrios y distritos (Desamparados, San Rafael Arriba, San Rafael Abajo, San Juan de Dios, Patarrá y Los Guido), para generar datos sobre la cantidad percibida de personas presentes, género, nacionalidades, grupos de edad y condición migratoria.
 - Caracterizar a las personas migrantes bajo perfiles sociolaborales donde se abarca su condición laboral, profesión o área de ocupación, entre otros datos emergentes.
 - Identificar las razones de la migración y temporalidad de los movimientos migratorios, así como las principales necesidades de las personas migrantes que viven en las localidades.
- Evidenciar tendencias en la elección de los barrios/distritos por parte de las personas migrantes, analizando los factores de atracción a dichas localidades y su relación con las comunidades.
 - Proveer a las organizaciones participantes, gobierno local, instituciones gubernamentales y a la OIM, de los resultados del estudio de línea base de las características de la población migrante que reside en Desamparados (distritos prioritarios del estudio: Desamparados, San Rafael Arriba, San Rafael Abajo, San Juan de Dios, Patarrá y Los Guido).

METODOLOGÍA

6

El estudio corresponde a la construcción de una línea base basado en el modelo Matriz de Seguimiento de Desplazamiento (DTM) que utiliza la Organización Internacional para las Migraciones (OIM) para el seguimiento de flujos migratorios, que permita ejecutar acciones posteriores de respuesta a las necesidades locales de las personas migrantes.

Según Medianero (2011), un estudio de línea de base corresponde a una investigación aplicada, realizada con la finalidad de describir la situación inicial de la población objetivo, así como del contexto pertinente, a los efectos de que esta información pueda compararse con mediciones posteriores y de esta manera evaluar objetivamente la magnitud de los cambios logrados en virtud de la implementación de un proyecto.

Este tipo de estudios ofrece un conjunto de evidencias y apreciaciones sobre la situación inicial de un proyecto o un indicador de estudio, así como del contexto en que interviene, de manera que esa información pueda compararse con los cambios logrados en análisis posteriores. La línea de base ha de centrarse en: a) mostrar evidencias que caractericen a la población objetivo al inicio de la intervención, b) analizar la dinámica del contexto y, de manera especial, aquellos factores externos que afectarían al logro de los resultados del proyecto para su posterior seguimiento, y c) determinar la situación de partida de los indicadores de resultados e impacto del proyecto, levantando su primer valor mediante técnicas propias de la investigación social (DGCS, 2017).

Para el diseño de pasos metodológicos se tuvo claro que el diseño de la DTM de la OIM contempla cuatro componentes distintos:

- I. Seguimiento de la movilidad: realiza un seguimiento regular de los números, las ubicaciones y las necesidades intersectoriales de las poblaciones observadas para orientar la asistencia.
- II. Monitoreo de flujo: rastrea los movimientos de poblaciones móviles en puntos de tránsito clave para identificar la escala y la dirección de los flujos y las razones del movimiento.
- III. Registro: información a nivel individual y del hogar utilizada para la gestión funcional de la identidad en la selección de beneficiarios, la focalización en vulnerabilidades y la programación.
- IV. Encuestas: recopila información específica a través de un muestreo de la población de interés, en lo que respecta a la intención de retorno, las soluciones de desplazamiento, la percepción de la comunidad y otras áreas temáticas.

Particularmente, este estudio se centra en el componente I. Seguimiento a la movilidad, con el objetivo de seguir la movilidad y presencia de la población de interés y sus necesidades en distintos sectores en localidades de interés (distritos prioritarios: Desamparados, San Rafael Arriba, San Rafael Abajo, San Juan de Dios, Patarrá y Los Guido). Para conseguirlo se establecen tres principios o subcomponentes (OIM, s.f):

a. Evaluación de línea base a nivel de área: Pretende recolectar datos sobre la presencia de poblaciones en un área administrativa grande definida, por ejemplo, al nivel nacional, estatal, departamental, provincial o municipal para identificar ubicaciones de desplazamiento para evaluaciones adicionales. La evaluación supone un diagnóstico que se tendrá que evaluar continuamente, para actualizar los datos y analizar los cambios con el tiempo. Entre los datos recolectados se incluye: número de hogares/individuos (personas desplazadas internamente, migrantes o retornados), razones o fecha de desplazamiento/retorno y condiciones generales de los refugios/albergues.

b. Evaluación de línea base a nivel de la ubicación: Busca recolectar datos sobre la presencia de poblaciones en ubicaciones geográficas a nivel de comunidades y barrios identificados a través de la evaluación de línea base a nivel de área.

Esto permite la recolección de cifras/números más exactos a una escala geográfica más baja de observación. La evaluación identifica donde las personas viven o se encuentran temporalmente asentadas y provee información sobre los sitios objetivos para hacer evaluaciones de sitio más detalladas. Las consultas, además de los datos incluidos en punto anterior, se aproximan a las necesidades (dependiendo del contexto) de los individuos (personas desplazadas internamente, migrantes o retornados).

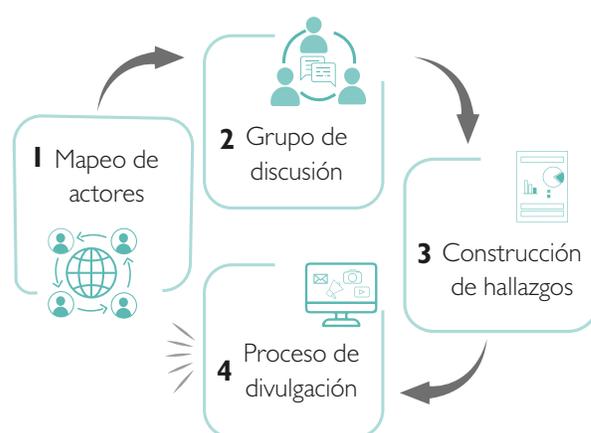
c. Evaluación multisectorial de sitios a nivel de la ubicación: Se centra en recolectar datos detallados sobre las condiciones de vida y las necesidades de poblaciones en sitios particulares identificados a través de la evaluación de línea base a nivel de la localidad (por ejemplo, con alta concentración de migrantes/retornados, albergues, centros de recepción). La población objetivo para las evaluaciones de sitio depende del alcance y el propósito específicos de la implementación de DTM en un cierto contexto, especialmente durante crisis o emergencias. Puede solamente incluir a poblaciones en campamentos, albergues, asentamientos informales o a poblaciones que viven dentro de las comunidades de acogida y/o áreas de retorno de la población de interés observada.

Recolección y análisis de información 6.1

La metodología de recolección y análisis de información se adecua a la naturaleza de un estudio cualitativo, cuya aproximación al objeto de estudio se realizó por medio de grupos de discusión, en los cuales se recolectó información a través de mapeo participativo y discusión de ítems orientadores.

Respecto a los pasos metodológicos, se organizaron en cuatro fases, correspondientes a: una fase de sondeo inicial de actores, una aproximación hacia las comunidades, una construcción de hallazgos y finalmente, un proceso de divulgación de resultados.

Ilustración 1. Secuencia metodológica realizada.



Fuente: elaboración propia.

Fase 1. Mapeo de actores

Se realizó una aproximación a la técnica mapeo de actores, con el objetivo de identificar personas participantes con un perfil específico y su relación con otras que representaran diversas organizaciones y liderazgos locales, se tuvo como orientador el impacto que tiene su función social en la población migrante. Tapella (2007, p. 2), indica que este tipo de técnica supone el uso de esquemas para representar la realidad social en que se está inmerso, comprenderla en su extensión más compleja posible y establecer estrategias de cambio; el énfasis de un mapa de actores está puesto en la comprensión de los diversos tipos de relaciones o agrupación entre sujetos, densidades o discontinuidades en las relaciones y diferencias en los contenidos de estas.

Los actores pueden ser personas, grupos u organizaciones que tienen interés en un proyecto o programa, usualmente son considerados como aquellos que pueden influenciar significativamente (positiva o negativamente una intervención) o son muy importantes para que una situación se manifieste de determinada forma; un actor social es alguien que tiene algo que ganar o algo que perder a partir de los resultados de una determinada intervención o la acción de otros actores (Tapella, 2007, p. 3).

En este caso, se reconocieron como actores sociales o comunitarios todas las organizaciones comunitarias, independientemente de su naturaleza o fines, que estaban asentadas o inscritas en cada uno de los distritos del estudio.

Fase 2. Grupo de discusión

Los grupos de discusión, también conocidos como grupos focales o de enfoque, permiten profundizar en colectivo la complejidad de significados que se construyen de manera individual respecto a un fenómeno (Hernández et al. 2014).

Estos grupos, según Campoy y Gomes (2015), tienen la ventaja de facilitar la construcción de una opinión consensuada, reduciendo sesgos o errores propios del trabajo individual. De manera que, más allá de hacer la misma pregunta a varios participantes, se busca generar y analizar la interacción entre participantes y cómo se construyen grupalmente significados (Hernández et al. 2014).

En este caso se realizó entre uno y dos grupos por distrito, contemplando la población que se logró alcanzar y con quienes se obtuvo una respuesta efectiva a la convocatoria del estudio.

Para la realización de cada grupo se contó con una guía de orientación (protocolo, Anexo 1). Contemplando que los protocolos de registro tienen como propósito establecer un lineamiento coherente con las recolecciones de información que se realizaron, disminuyendo sesgos de investigación, orientar la replicabilidad de un proceso y, fundamentalmente, documentar eventualidades, situaciones adversas y hallazgos emergentes mientras se desarrolla el estudio. Si bien se contempló una duración de dos horas, en algunos casos la discusión se extendió, ya sea por los temas profundizados o por la cantidad de participantes. En los grupos de discusión, se realizaron cartografías participativas como sub técnica de investigación con el objetivo de espacializar los sitios o localidades donde se identifica mayor presencia de población migrante.

Es importante comprender que la cartografía participativa (comunitaria, social o crítica) se basa en una construcción crítica del pensamiento y, según Risler y Ares (2013) debe ser interpretada como:

- Un proceso de creación que subvierte el lugar de enunciación para desafiar los relatos dominantes sobre los territorios, a partir de los saberes y experiencias cotidianas de los participantes. Sobre un soporte gráfico y visual se visibilizan las problemáticas más acuciantes del territorio identificando a los responsables, reflexionando sobre conexiones con otras temáticas y señalizando las consecuencias. Esta mirada es complementada con el proceso de rememorar y señalar experiencias y espacios de organización y transformación, a fin de tejer la red de solidaridades y afinidades.

Los grupos de discusión se desarrollaron por distrito, es decir, se convocó a personas que representaran al menos a una organización en alguna comunidad del distrito.

En el desarrollo de los grupos, para construir los mapas participativos se facilitó a las personas asistentes un mapa base del distrito, donde se identificaban los principales puntos de referencia (calles, urbanizaciones, templos, centros educativos, tiendas, ...), cada persona identificó su punto de residencia y, de manera consensuada, se marcaron las áreas en las cuales se considera hay mayor presencia de personas migrantes, se aprovechó para que estas áreas fuesen identificadas con el nombre que localmente se le asigna al barrio o localidad.

Los mapas construidos en los grupos fueron digitalizados y categorizados, las capas de información o variables espaciales que se representaron son:

- Actores clave (punto): ubicación de la residencia de la persona reconocida como actor clave.
- Área de enfoque: corresponde al distrito que se busca representar de manera específica, respecto a los restantes distritos en estudio o prioritarios.
- Área de influencia: representan los distritos que se encuentran en estudio, como código para diferenciarlos de los distritos del cantón que están excluidos del estudio.
- Área de mayor presencia: identifican las áreas en las cuales la población identifica que hay mayor presencia de población migrante. Se aclara que las personas participantes consideran que en la totalidad del distrito es posible encontrar personas migrantes, sin embargo, estos polígonos muestran aquellas localidades en las cuales se percibe una mayor cantidad de personas migrantes.

Además de la información espacial generada en los grupos, se añadió a la cartografía las calles y ríos, pues se identificaron como fundamentales en el entendimiento de la ocupación y de situaciones particulares como la atracción hacia los distritos y exposición al riesgo.

Los grupos contemplaron la aprobación de un consentimiento informado, en el cual se afirmaba la naturaleza voluntaria de la participación y la confidencialidad en el manejo de los datos. Los grupos se orientaron tomando en cuenta los siguientes puntos:

- Identificación de las personas actores clave.
- Bloque de ítems “Presencia de población migrante” (construcción de cartografía).
- Bloque de ítems “Perfil sociolaboral de la población migrante”.
- Bloque de ítems “Factores determinantes para la migración”.
- Bloque de ítems “Condiciones de lugares de residencia-acogida”.



Grupo de discusión
Patarrá, Desamparados, San José, Costa Rica
© OIM 2023/Daniela RETANA

Fase 3. Construcción de hallazgos

Desde un enfoque de análisis cualitativo, la información recopilada mediante los grupos de discusión se sistematizó posterior a su transcripción, utilizando fichas de color (codificadas según los bloques de ítems) en Excel. Por su parte, la cartografía que se construyó de forma participativa usando mapas base impresos de *OpenStreetMaps* (OSM), se sistematizó mediante su digitalización usando ArcGIS Desktop para conseguir una representación en un mapa formal para fines de este documento.

Los hallazgos fueron compartidos con las personas participantes como mecanismo de validación, a partir del desarrollo de tres sesiones de devolución, realizadas de manera presencial en tres de los distritos prioritarios del estudio (agrupados así: 1. San Rafael Arriba, San Rafael Abajo y San Juan de Dios; 2. Desamparados, Los Guido y Patarrá; 3. Municipalidad de Desamparados y Área de Salud Desamparados 2) y, además, como parte del compromiso de divulgación asumido con estas personas.

Fase 4. Proceso de divulgación

En asociación con la fase tres, el estudio posee una naturaleza participativa, lo que implica un intercambio de conocimiento entre actores. Posterior a la validación, los productos del estudio fueron compartidos con las personas participantes, además, puestos a disposición de gestores locales, gobierno local, institucionales y público en general, por medio de la plataforma en línea de OIM.

Caracterización de la población participante 6.2

El estudio contempló como criterios de participación los siguientes:

- Conocimiento de la localidad.
- Residir en las localidades correspondientes al estudio.
- Tener algún tipo de acercamiento con la población migrante, ya sea por rasgos de consanguinidad, pertenencia a la diáspora, provisión de asistencia humanitaria, empleabilidad o relaciones laborales.

Para identificar a las personas participantes se realizó una base de datos con la mayor cantidad y diversidad de organizaciones que tienen incidencia en los distritos de estudio, bajo las categorías: líder local, institución pública, organización sin fines de lucro, organización local y organización religiosa. En total se recolectó información de 139 actores, de los cuales se priorizó el contacto con organizaciones locales, como las asociaciones de desarrollo integral (ADI) y los comités de emergencias y seguridad, además del contacto con líderes locales.

Se logró establecer comunicación efectiva con 17 personas, como contacto clave.

Estos contactos permitieron consolidar convocatorias para el desarrollo de grupos de discusión en cada uno de los distritos prioritarios del estudio, la participación se describe en la Tabla 1. Es importante aclarar que en el caso de los grupos identificados como nueve y diez, correspondieron a una adaptación del protocolo, pues se trabajó con personas funcionarias de la Municipalidad de Desamparados y del Área de Salud Desamparados 2, estas personas no cumplen con los criterios de selección, pues no precisamente residen en el cantón, más sí poseen un conocimiento de las condiciones de vida y de la población migrante en los distritos prioritarios de este estudio, lo que fue útil en la orientaciones de grupos de discusión.

Tabla 1. Características de los grupos de discusión según las personas participantes

Grupo discusión	Distrito	Tipo de actor	Organización de contacto	Otras organizaciones representadas	Total de personas (mujeres y hombres)
1	San Juan de Dios	Organización local	Comité de Emergencias	ADI San Juan de Dios, Comité de Seguridad de San Juan de Dios, Comité Vecinal Calabacitas, Comité de Calle Pedrito Monge	9 (4 y 5)
2	San Rafael Arriba		ADI San Rafael Arriba	Comité CEN-CINAI, Comité del Barrio Eduviges, Junta de Educación del Jardín de Niños Manuel Ortuño, Regidora suplente de la Municipalidad de Desamparados, Comité del Barrio, Comité CEN-CINAI, Comisión Distrital de San Rafael Abajo, Comisión de Seguridad de San Rafael Abajo, Asociación Cristiana Jehová Shama	5 (3 y 2)
3	San Rafael Abajo		Comisión de Seguridad	Comisión de rescate de valores y tradiciones culturales de San Rafael Abajo, Banda Comunal de San Rafael Abajo, Comité de deportes de barrio Valencia, Comisión Pro-Mejoras Fuentes Martínez, concejal de distrito de Municipalidad de Desamparados, Comité de Ayuda Social	15 (10 y 5)
4			ADI San Rafael Abajo	Pastoral de la Parroquia, Junta de Salud del Área Desamparados 2	
5			ADI Guatuso	Unión Cantonal de Desamparados	8 (4 y 4)
6	Patarrá		ADI Patarrá	Junta Pastoral, Comité de seguridad de Patarrá, Comité de salud de Patarrá, Comité de Emergencias de Patarrá, Comité de Vecinos Calle las Mesas	
7	Los Guido	Líder local	Regidora propietaria municipal	Junta Pastoral, Comité de seguridad de Patarrá, Comité de salud de Patarrá, Comité de Emergencias de Patarrá, Comité de Vecinos Calle las Mesas	17 (17 y 0)
8	Desamparados	Organización local	ADI San Roque		6 (4 y 2)
9*	Cantonal	Institución pública	Municipalidad de Desamparados	Representantes de Oficina de la Mujer (antes formaron parte de la Asociación de Consultores y Asesores Internacionales (ACAI), como parte de la Casa de los Derechos en la Municipalidad) y oficina de becas	4 (4 y 0)
10*			Área de Salud Desamparados 2	Responsables del servicio de Asistentes Técnicos de Atención Primaria (ATAP) que visitan y atienden los distritos San Rafael Arriba, San Rafael Abajo y otros distritos del cantón no considerados prioritarios.	3 (3 y 0)

Fuente: elaboración propia.

La población participante, a excepción de las personas funcionarias de la Municipalidad y del Área de Salud Desamparados 2, contaba con más de dos años de residir en los distritos prioritarios del estudio, aunque en su mayoría, las personas han vivido en los distritos desde su nacimiento. Esto permite reconocer y caracterizar la evolución de las localidades, puntualmente respecto a los movimientos poblacionales durante el tiempo.

Una característica de las personas que formaron parte de los grupos de discusión fue el dinamismo respecto a su participación en grupos, asociaciones y comités locales, pues, en general, una sola persona formaba o formó parte de varias organizaciones a la vez, inclusive los mismos actores rotan entre los puestos

de representación de los distintos grupos locales para evitar que la organización comunitaria se disuelva debido a la falta de voluntarios para participar de estos espacios.

En relación con la presencia de personas migrantes en los grupos, solamente en dos de estos se contó con su participación, específicamente tres personas, que formaban parte de: ADI San Rafael Abajo y Pequeñas Emprendedoras de Las Anas, en Los Guido. Todas las personas participantes afirmaron tener alguna relación o parentesco con al menos una persona migrante, además de reconocer que en sus comunidades viven migrantes por lo que comparten las condiciones del contexto en el que viven.

Limitaciones identificadas 6.3

La estructura del estudio permitió su ejecución y cumplir los objetivos propuestos, sin embargo, como compromiso de mejora para próximos estudios, es importante señalar las principales limitaciones que se lograron identificar en las diferentes fases de este.

- Identificación y comunicación con actores clave: aunque se logró construir un mapa de actores amplio, con suficientes representantes locales para cada distrito, muchos de los datos e información de contacto se encontraba errónea o bien ya no correspondía a personas que se mantuvieran activas en las comunidades. Para atender esta limitación la técnica de construir redes o niveles de comunicación fue importante, como estrategia se consultó a cada persona con la que se logró establecer comunicación por el contacto de alguien más que participara activamente en las comunidades.
- Dificultad en concretar una convocatoria: si bien se mantuvo flexibilidad para que los actores clave pudieran establecer fechas y horas de disponibilidad, coordinar a lo interno de las organizaciones se percibió como complejo, en el tanto las organizaciones, como las ADI, poseen responsabilidades y temas propios que abordar en sus sesiones.
- Resistencia o desinterés en formar parte de estudios como este: se percibió con las organizaciones contactadas y organizaciones que aceptaron participar en el estudio incomodidad o confusión al no identificar un impacto directo en sus comunidades tras su participación, como lo serían capacitaciones o apoyo para abordar temáticas como la migración, la cual identifican como una necesidad.
- Participación de personas migrantes en organizaciones comunales: si bien la cantidad de organizaciones con las cuales se realizó el estudio no es estadísticamente representativa, en los grupos de discusión se conversó sobre las dificultades para que una persona migrante se una al trabajo de una organización, que pasan desde el desinterés, la desintegración comunitaria y la disponibilidad de tiempo, en tanto pueden poseer jornadas largas de trabajo.
- Límites barriales: el trabajo con barrios o localidades implica cierto nivel de subjetividad, por lo que un barrio puede estar presente en dos o más unidades administrativas, en este caso distritos, esto debe tomarse en cuenta en los mapeos e interpretaciones.

- Trabajo con valores cuantitativos, en un estudio de percepciones: se encontró una resistencia a brindar estimaciones respecto a la población en todos los grupos de discusión.
- Manejo conceptual de términos: en todos los grupos se generalizó como una nacionalidad la china, sin embargo, se corrigió a asiática pues no se tiene noción de a qué país en específico corresponde la población; de igual manera con otras nacionalidades, las personas reconocen que es población extranjera, pero no puntualmente cuál es su origen.
- El reconocimiento de niños y niñas migrantes: como punto común, en los grupos de discusión, se generalizó como población migrante a aquellos hijos e hijas de personas migrantes aun cuando han nacido en Costa Rica, lo que implica dificultades al reconocer o estimar la cantidad y necesidades de la población infantil migrante.
- La historicidad de un asentamiento: la evolución de los asentamientos no siempre coincide con las conceptualizaciones que hacen, por ejemplo, en muchos de los casos se identificaron como asentamientos informales comunidades que actualmente no lo son, o no al menos en su totalidad, pero que en algún momento se consideraron como ocupación informal.
- Distribución de la población migrante por nacionalidad: la proporción de población nicaragüense percibida hace que la discusión se torne a describir características, patrones y dinámicas que se generalizan a la población migrante, lo que de alguna manera invisibiliza al resto de las nacionalidades identificadas.
- Relaciones entre organizaciones: las relaciones entre organizaciones de las comunidades se percibieron como débiles, pues no se facilitaba la comunicación entre estas.



Iglesia de Patarrá
 Patarrá, Desamparados, San José, Costa Rica
 © OIM 2023/Daniela RETANA

CONTEXTO POBLACIONAL DEL CANTÓN DESAMPARADOS

7

Desamparados es el cantón número tres de la provincia San José, territorialmente se divide en 13 distritos: Desamparados, San Miguel, San Juan de Dios, San Rafael Arriba, San Antonio, Frailes, Patarrá, San Cristóbal, El Rosario, Damas, San Rafael Abajo, Las Gravilias y Los Guido (según su orden de constitución).

Este estudio se centra en los distritos prioritarios: Desamparados, San Rafael Arriba, San Rafael Abajo, San Juan de Dios, Patarrá y Los Guido, los cuales se ubican en la parte norte del cantón. En conjunto, estos distritos representan un 25,5 por ciento de la superficie territorial del cantón y un 61,5 por ciento de la población total del mismo.

Estos distritos poseen una densidad poblacional que sobre pasa en gran medida el promedio del cantón (Tabla 2), la cual corresponde a 1.753 habitantes por kilómetro cuadrado (exceptuando el caso de Patarrá, donde la población se agrupa en un espacio reducido por terrenos en áreas protegidas y fincas).

Tabla 2. Distribución territorial y poblacional por distritos prioritarios

Distrito	Superficie (km ²)	Población (habitantes)	Densidad poblacional (hab/km ²)
Desamparados (cantón)	118,91	208.411	1.753
Desamparados	3,32	33.866	10.201
San Rafael Arriba	3,23	15.262	4.725
San Rafael Abajo	2,02	23.283	11.526
San Juan de Dios	2,85	19.481	6.835
Patarrá	15,88	11.921	751
Los Guido	3,06	24.102	7.876

Fuente: Elaboración propia con datos del INEC, 2011.

El cantón Desamparados se ubica parcialmente dentro de los límites del Gran Área Metropolitana (GAM), específicamente los distritos: Desamparados, San Miguel, San Juan de Dios, San Rafael Arriba, San Antonio, Patarrá, El Rosario (parcial), Damas, San Rafael Abajo, Las Gravilias y Los Guido; por lo que comparte características propias de una matriz urbana como lo son altos porcentajes de terreno urbanizado siguiendo un patrón de expansión horizontal,

altas densidades de población, disponibilidad y diversidad de servicios y atracción de mercados laborales. Esto se evidencia en una mayor cantidad de viviendas ubicadas en zona urbana (Tabla 3).

Tabla 3. Cantidad de viviendas y distribución según zona y asentamiento informal por distrito prioritario

Distrito	Viviendas	En zona Urbana (%)	En asentamiento informal (%)
Desamparados (cantón)	60.144	92,9	6,7
Desamparados	10.382	100,0	0,0
San Rafael Arriba	4.298	100,0	2,9
San Rafael Abajo	6.749	100,0	0,8
San Juan de Dios	5.398	100,0	6,7
Patarrá	3.384	86,5	11,0
Los Guido	5.771	100,0	54,4

Fuente: Elaboración propia con datos del INEC, 2011.

Además de esta característica, se identifica la distribución de viviendas en asentamientos informales según distrito, este no es un patrón de ocupación único de las zonas urbanas, pero hay una mayor incidencia a que se presenten en estas zonas, pues las personas son motivadas por la cercanía de servicios y fuentes de empleo. La Tabla 3, muestra el porcentaje de viviendas en asentamiento informal respecto a la totalidad de viviendas registradas por distrito, el caso particular de mayor registro se da en Los Guido.

Por otro lado, la Tabla 4 detalla los asentamientos informales reconocidos por el Instituto Nacional de Estadística y Censos (INEC) en los distritos en estudio, además de la cantidad de viviendas registradas cada uno de estos y el porcentaje de representación que tienen estos respecto al total de viviendas del cantón. De los distritos prioritarios, solamente Desamparados no cuenta con registros de asentamientos informales y Los Guido para el que se identifica la mayor cantidad (10 asentamientos).

Tabla 4. Cantidad de viviendas y distribución porcentual según asentamiento informal por distrito prioritario

Distrito	Nombre asentamiento	Viviendas	%	% Acumulado
Los Guido	25 de Diciembre, Los Higuerones, Managüita y La Cabaña	408	0,7	0,7
	Barrio Las Gardenias	130	0,2	1,2
	Benjamín Núñez	372	0,6	1,9
	Las Mandarinas	50	0,1	2,0
	Las Palmas	523	0,9	2,9
	Sector 8	45	0,1	3,0
	Sector 1	365	0,6	3,6
	Sector 4	33	0,1	3,6
	Sector 6	650	1,1	4,7
	Sector 7	565	0,9	6,7
Patarrá	Barrio El Bosque	213	0,4	1,0
	Proyecto Los Ángeles y El Quebrador	158	0,3	5,8
San Juan de Dios	Primero De Mayo	362	0,6	5,5
San Rafael Abajo	La Tabla	51	0,1	2,0
San Rafael Arriba	Los Laureles	124	0,2	4,9
No está en asentamiento		56.095	93,3	100,0
Total, en el cantón Desamparados		60.144	100,0	100,0

Fuente: Elaboración propia con datos del INEC, 2011.

Ahora bien, en asociación directa a la temática que convoca el estudio, la población migrante, el Censo Nacional de Población y Vivienda de 2011 (INEC), identificó que de las 208.411 personas que residían en el cantón Desamparados, cerca del 9 por ciento eran personas migrantes. Para los distritos en estudio, se elaboró una recopilación de datos censales que permiten contextualizar las estadísticas poblacionales y de ocupación de la población migrante.

Particularmente, la población migrante que habita en los distritos prioritarios representa más del 75 por ciento del total de personas migrantes del cantón Desamparados (Tabla 5).

Tabla 5. Cantón Desamparados: cantidad de población según población migrante y sexo, por distrito prioritario

Distrito	Población total	Población migrante	% de población migrante	% Hombres migrantes	% Mujeres migrantes
Desamparados (cantón)	208.411	18.632	8,9	54,3	45,7
Desamparados	33.866	3.287	9,7	46,1	53,9
San Juan de Dios	19.481	2.417	12,4	45,9	54,1
San Rafael Arriba	15.262	1.231	8,1	42,9	57,1
Patarrá	11.921	1.319	11,1	45,7	54,3
San Rafael Abajo	23.283	2.768	11,9	46,1	53,9
Los Guido	24.102	2.962	12,3	45,5	54,5

Fuente: Elaboración propia con datos del INEC, 2011.

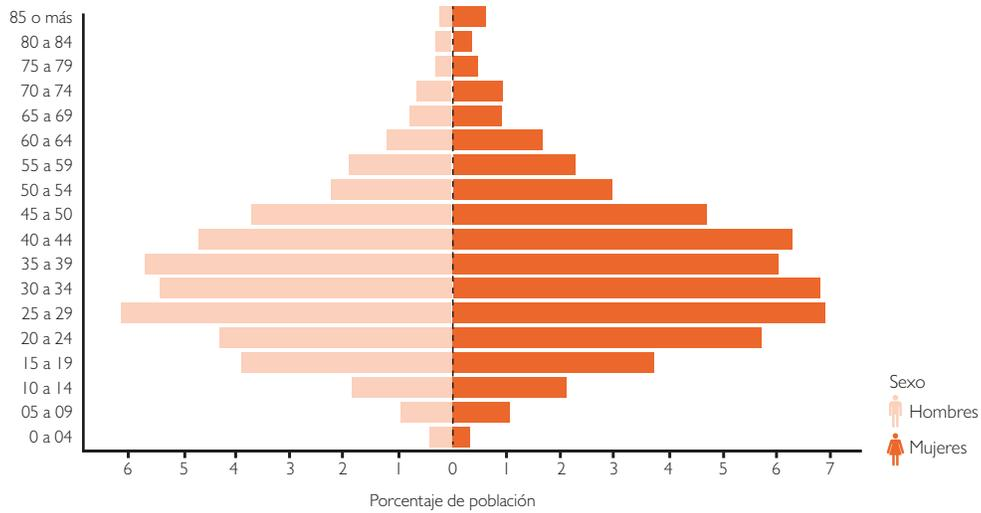
La población migrante, en los distritos prioritarios, se concentra principalmente en edades laborales (particularmente entre los 20 y 45 años), esto según los gráficos 1, 2, 3, 4, 5 y 6 que representan la composición etaria de la población migrante por distrito. A partir de estos datos es posible determinar grupos de edad, por ejemplo, a partir de edad laboral es posible determinar tres grupos asociados:

- Los distritos con mayor presencia de personas menores de 15 años (que además corresponde a menores de edad) son San Juan de Dios (9%), San Rafael Abajo (8%) y Desamparados (7%), en los tres casos este sector de la población representa más de 200 personas.
- En el rango de edad entre 15 y 64 años, el cual corresponde al rango oficial en Costa Rica para trabajar, para todos los distritos el porcentaje de población corresponde a más del 87 por ciento, lo que en número absolutos se ubica entre 1.098 (San Rafael Arriba) y 2.869 (Desamparados) personas migrantes.

- Por su parte, el rango de personas adultas mayores (65 años y más) es el que cuenta menor representación en los distritos, en promedio un 4 por ciento de la población migrante. De acuerdo con su distribución por distrito, los que poseen mayor porcentaje respecto al total de su población migrante son: Desamparados (6%), Los Guido (4%) y Patarrá (4%).

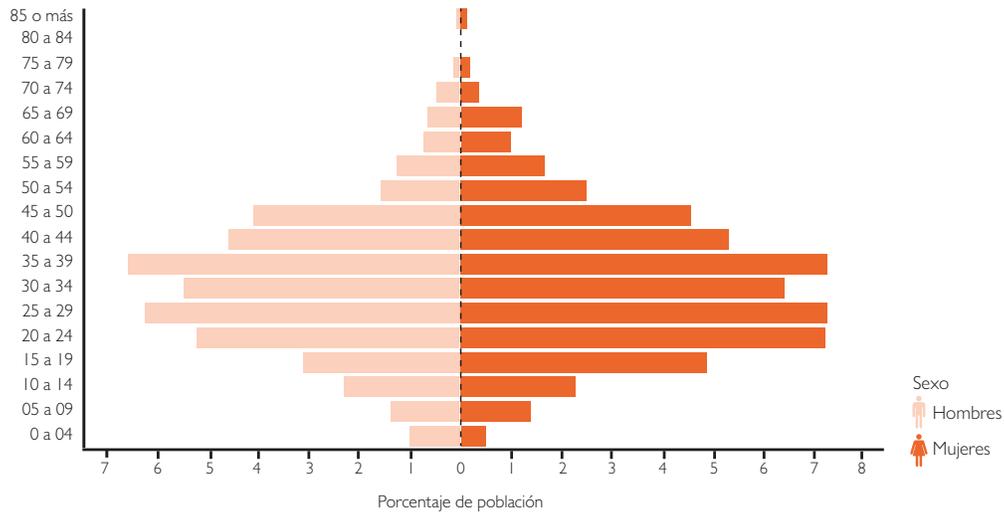
Particularmente, hay una mayor representación de mujeres migrantes en los distritos prioritarios, a diferencia del porcentaje cantonal (45,7% del total de personas migrantes en el cantón son mujeres), los porcentajes respecto a hombres migrantes superan el 53 por ciento en todos los casos; de este grupo, la distancia entre hombres y mujeres es mayor cerca de la década de los 40 años (INEC, 2011).

Gráfico 1. Composición de la población migrante según edad quinquenal y sexo, distrito Desamparados



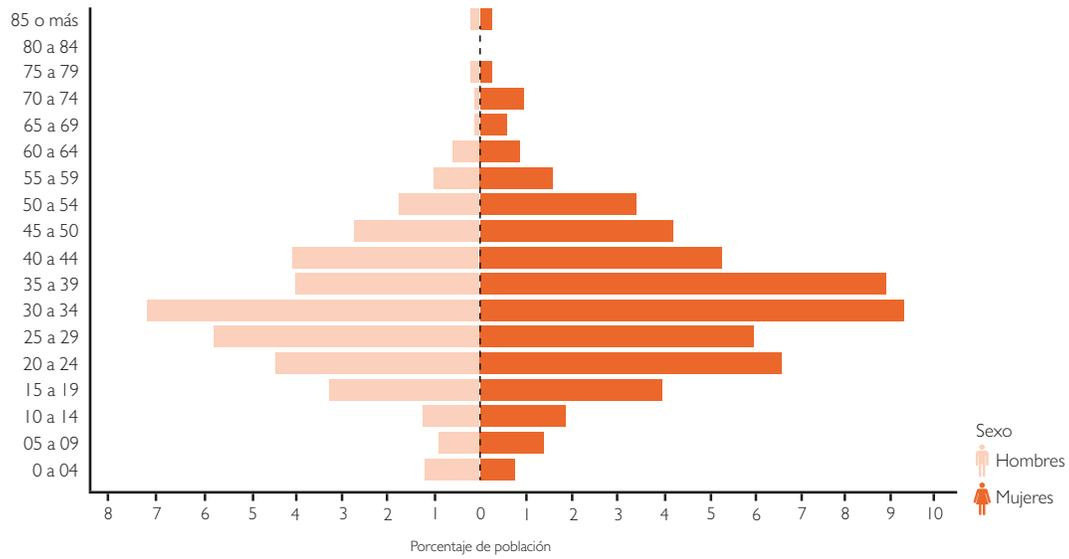
Fuente: Elaboración propia con datos del INEC, 2011.

Gráfico 2. Composición de la población migrante según edad quinquenal y sexo, distrito San Juan de Dios



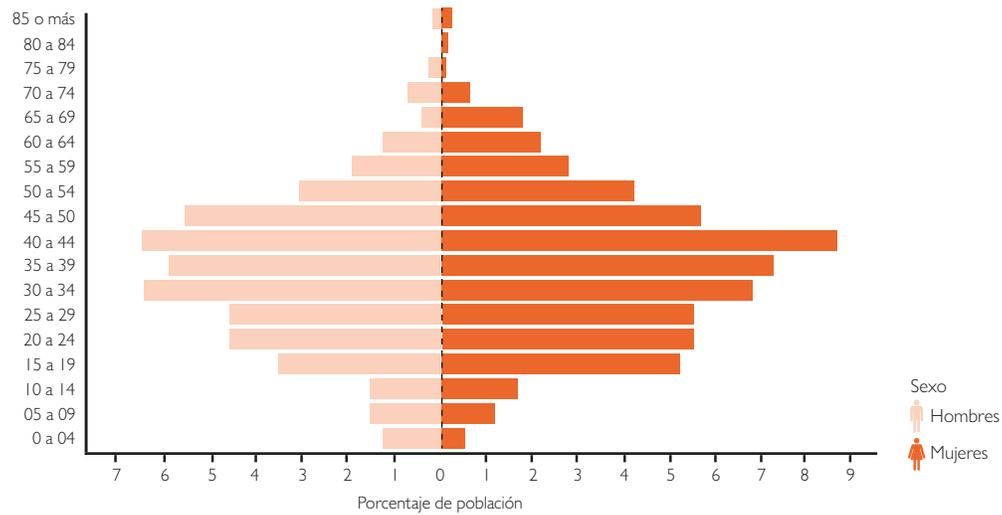
Fuente: Elaboración propia con datos del INEC, 2011.

Gráfico 3. Composición de la población migrante según edad quinquenal y sexo, distrito San Rafael Arriba



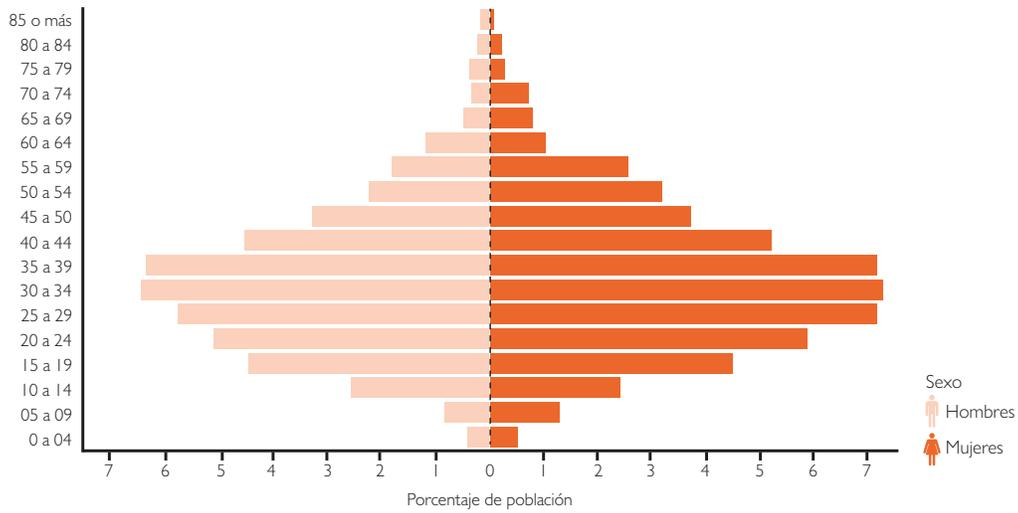
Fuente: Elaboración propia con datos del INEC, 2011.

Gráfico 4. Composición de la población migrante según edad quinquenal y sexo, distrito Patarrá



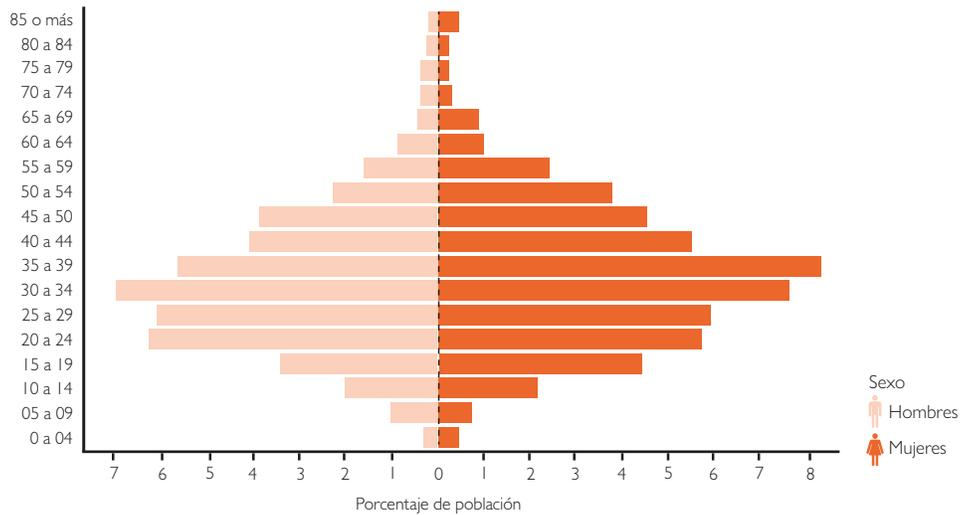
Fuente: Elaboración propia con datos del INEC, 2011.

Gráfico 5. Composición de la población migrante según edad quinquenal y sexo, distrito San Rafael Abajo



Fuente: Elaboración propia con datos del INEC, 2011.

Gráfico 6. Composición de la población migrante según edad quinquenal y sexo, distrito Los Guido

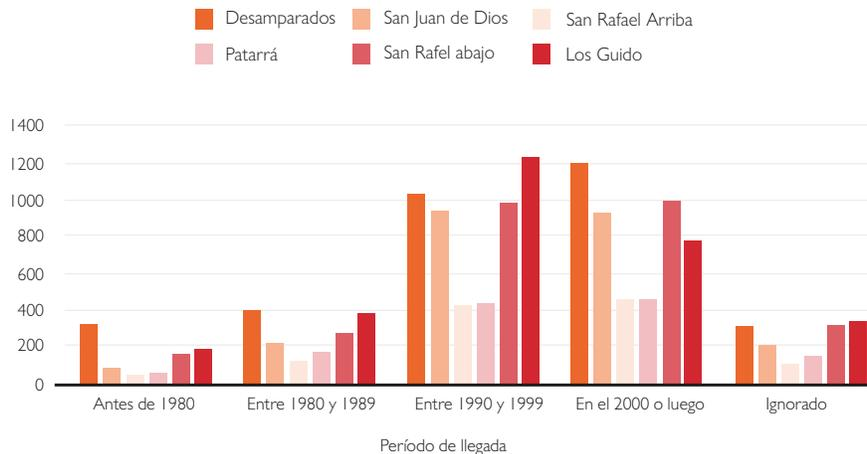


Fuente: Elaboración propia con datos del INEC, 2011.

Respecto a los años de llegada al país, según los datos censales (INEC, 2011), se evidencia que hubo una tendencia al aumento de personas que llegaron al país y que se asentaron en los distritos prioritarios posterior al año 2000 (exceptuando Los Guido).

Para este período, el Gráfico 2 evidencia que Los Guido, y San Juan de Dios en menor medida (diferencia de 12 personas), es el distrito que ha reducido considerablemente la cantidad de personas respecto al período 1990 y 1999 (cerca de 500 personas).

Gráfico 7. Población migrante según período de llegada a Costa Rica, por distrito prioritario de residencia



Fuente: Elaboración propia con datos del INEC, 2011.

Las nacionalidades de las personas migrantes en los distritos prioritarios son variadas, según datos del INEC (2011), en cada uno de los distritos es posible identificar entre 19 y 41 nacionalidades. En todos los distritos se evidencia una mayor representación de tres nacionalidades: personas provenientes de Nicaragua, Colombia y El Salvador. Como caso particular, en Los Guido se registró un porcentaje de personas provenientes de Honduras como tercera nacionalidad de mayor presencia en el distrito.

La nacionalidad con mayor proporción de personas es la nicaragüense, que en todos los casos representa entre el 77 por ciento y el 93 por ciento de la población migrante según cada distrito. El segundo lugar lo tiene la población colombiana (entre 2,2% y 7% según cada distrito), el tercer lugar la población salvadoreña (entre 1,7% y 3% según cada distrito).

Tabla 6. Distribución de la población migrante según nacionalidad, por distrito prioritario

Distrito	Población migrante	Cantidad de nacionalidades	Nacionalidad de mayor presencia	Proporción
Desamparados	3.287	41	Nicaragüense	77,1%
			Colombiana	7,0%
			Salvadoreña	3,0%
San Juan de Dios	2.417	21	Nicaragüense	92,0%
			Colombiana	2,3%
			Salvadoreña	1,7%
San Rafael Arriba	1.231	31	Nicaragüense	80,8%
			Colombiana	3,3%
			Salvadoreña	1,9%
Pattarrá	1.319	20	Nicaragüense	90,1%
			Salvadoreña	2,6%
San Rafael Abajo	2.768	29	Colombiana	1,8%
			Nicaragüense	86,2%
			Colombiana	2,9%
Los Guido	2.962	19	Salvadoreña	2,8%
			Nicaragüense	93,0%
			Salvadoreña	2,2%
			Hondureña	0,8%
Nota: porcentaje calculado con base en el total de la población migrante por distrito.				

Fuente: Elaboración propia con datos del INEC, 2011.

Por su parte, la población migrante que vive en los distritos prioritarios se ocupa principalmente como empleado o empleada de empresa privada (58% del total de personas migrantes ocupadas en los distritos

de estudio), trabajador o trabajadora por cuenta propia (22%) y empleado o empleada de casas particulares (10%), respectivamente (Tabla 7).

Tabla 7. Cantón Desamparados: distribución de la población migrante según categoría ocupacional, por distrito prioritario

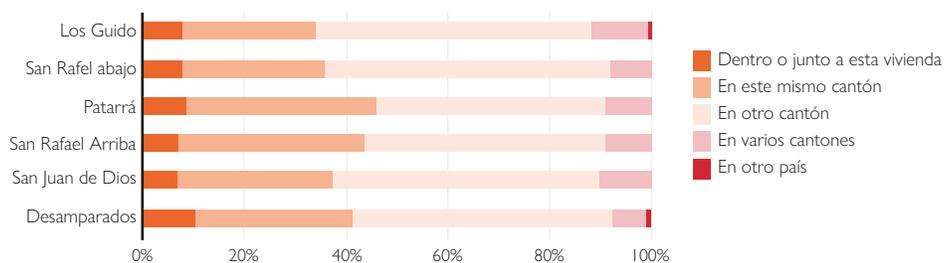
Distrito	Patrono(a) (tiene empleados (as) fijos(as))	Trabajador(a) por cuenta propia	Empleado(a) de empresa privada	Empleado(a) del sector público	Empleado(a) de casas particulares	Ayudante sin recibir pago
Desamparados	96	496	1.120	79	207	21
San Juan de Dios	53	330	812	34	173	2
San Rafael Arriba	30	151	425	17	63	6
Patarrá	47	169	401	17	77	8
San Rafael Abajo	78	357	974	59	190	3
Los Guido	65	316	960	51	138	11
Total	369	1.819	4.692	257	848	51

Fuente: Elaboración propia con datos del INEC, 2011.

Una característica importante del cantón, ya mencionada y compartida por todos los distritos en estudio, tiene que ver con la concentración de la población en zonas urbanas, la cual permite una oferta laboral atractiva para la población migrante, en tanto los desplazamientos de los lugares de residencia a los de empleo son más reducidos, lo que implica ahorro en tiempo y dinero. El componente de movilización en la ocupación es importante, en tanto en su conjunto, el 39 por ciento de las personas migrantes que reportan trabajar en los distritos en estudio lo hace sin salir del cantón (incluye dentro o junto a la vivienda) (INEC, 2011).

El Gráfico 8, evidencia que, de manera desagregada se destaca que mayormente los sitios de trabajo se ubican en otro cantón, lo que representa un 52 por ciento respecto al total personas migrantes ocupadas que viven en los distritos. y en el mismo cantón.

Gráfico 8. Cantón Desamparados: distribución de lugares de trabajo de la población migrante, por distrito prioritario de residencia



Fuente: Elaboración propia con datos del INEC, 2011.

Esta contextualización permite comprender mejor el panorama sociolaboral y otros elementos que caracterizan a la población migrante que vive en el cantón Desamparados. Adicionalmente, se reconoce que la gestión municipal posee un papel de trascendencia en la gobernanza de la migración, la cual impacta a la población que habita las localidades de estudio, las organizaciones locales, las instituciones y organizaciones nacionales e internacionales que, según la temática, colaboran y orientan la construcción de alternativas para atender los desafíos territoriales propios de la migración.

Como se evidencia en los datos presentados, el cantón, particularmente en su área urbana, es un escenario dinámico migratorio, tanto por la composición de la población migrante como por las condiciones propias de las localidades de residencia-acogida. Esto no es un tema novedoso para el cantón, pues desde el gobierno local se desarrollan esfuerzos para reconocer a la población migrante como un grupo que dinamiza el territorio del cantón, entendiendo que la ocupación del espacio incide directamente en las construcciones sociales, económicas, laborales, culturales y ambientales. Parte de estos esfuerzos son:

- Casa de Derechos, la cual, desde 2007, se dirige a poblaciones vulnerables y representa un modelo descentralizado de atención integral, que incluye apoyo psicosocial, asesoría legal, talleres de empoderamiento para mujeres y organización de actividades para la integración local de las personas refugiadas y migrantes al cantón Desamparados. En esta instancia municipal se tiene vínculo con otras organizaciones e instituciones y se brinda espacio de atención, por ejemplo, con Consultorios Jurídicos de la Universidad de Costa Rica y con el Centro Municipal para Migrantes de OIM.
- Construcción de un perfil de gobernanza de la migración, desarrollado con el apoyo de OIM y publicado en 2022. En este estudio se identifican ejemplos de ámbitos bien desarrollados en las estructuras de gobernanza de la migración de la municipalidad de Desamparados, así como de otros ámbitos con potencial para desarrollo adicional, según lo determinado en la evaluación de las seis esferas de los Indicadores de Gobernanza de la Migración (IGM). Dichas esferas comprenden los derechos de las personas migrantes, un enfoque de gobierno integral,

las alianzas, el bienestar socioeconómico de las personas migrantes, la movilidad en situaciones de crisis y la migración segura, ordenada y regular (OIM, 2022).

Ejemplos de áreas bien desarrolladas, en el marco de la gobernanza de la migración a nivel municipal son:

• **Migración segura, ordenada y regular:**

Existen mecanismos locales específicos para garantizar el acceso de las personas migrantes a la justicia, como el programa "Casa de Derechos" y la Oficina de Atención y Protección a la Víctima del Delito.

El Centro Municipal para las Personas Migrantes brinda atención integral a las personas migrantes y refugiadas, incluida información y asesoría para procesos migratorios y referencias a organizaciones o fundaciones.

• **Movilidad en situaciones de crisis:**

La gestión de emergencias está a cargo del Comité Municipal de Emergencias (CME), una instancia de coordinación institucional a cargo de la Alcaldía Municipal.

El Cantón cuenta con 16 Comités Comunales de Emergencias, quienes desarrollaron en 2021 talleres de prevención de emergencias y realizaron donaciones de equipo para atender emergencias.

• **Bienestar socioeconómico de las personas migrantes y la sociedad:**

En 2020 la Municipalidad elaboró el "Estudio de Prospección de mano de obra migrante para el Cantón de Desamparados, con enfoque territorial y de género" en colaboración con la OIM.

La Municipalidad implementa medidas para promover la contratación ética de las personas trabajadoras migrantes.

En 2019 el Centro Municipal para Personas Migrantes capacitó a la Cámara de Comercio de Desamparados en prevención de la xenofobia y atención a la explotación laboral, y certificó a las empresas participantes como "empresas libres de explotación laboral".

- **Alianzas:**

Las autoridades locales cooperan activamente en cuestiones de migración con la OIM y otras agencias de las Naciones Unidas.

La Municipalidad colabora con organizaciones de la sociedad civil en el establecimiento de la agenda y la implementación de programas relacionados con la migración.

En 2020, el Centro Municipal para Personas Migrantes colaboró con la Red de Jóvenes sin Fronteras para organizar un conversatorio sobre “Mujeres en la Migración” para la eliminación contra la violencia hacia las mujeres migrantes.

- **Enfoque de gobierno integral:**

El Centro Municipal para Personas Migrantes (CMM) de Desamparados coordina la implementación y gestión de los servicios locales para migrantes.

El Centro Cívico por la Paz de Desamparados desarrolla actividades y procesos formativos para la prevención de la violencia y la promoción de la inclusión social.

El CMM brinda asesoría para procesos migratorios, gestión de datos e información, referencias a organizaciones o fundaciones, referencias para apoyo psicosocial y referencias a bolsas de empleo. Como parte de la oferta local de información sobre los derechos de las personas migrantes y el acceso a los servicios públicos municipales, el CMM cuenta con una hoja de ruta para el acceso al sistema educativo.

- **Derechos de personas migrantes:**

La Municipalidad implementa dos programas de becas para estudiantes de primaria y secundaria accesibles a todas las personas migrantes sin importar su condición migratoria.

La Municipalidad cuenta con mecanismos específicos para brindar asesoría legal gratuita a las personas migrantes.

Toda la población de la Municipalidad, incluida la población migrante, tiene acceso a servicios municipales, independientemente de su condición migratoria.

La Política Integral de Lucha contra toda Forma de Discriminación (2017) de Desamparados busca erradicar toda forma de discriminación por edad, color, raza, etnia, sexo, nacionalidad, religión, condición física o psicológica, género y orientación sexual.

La Oficina de la Mujer de Desamparados, junto con el Centro Municipal para las Personas Migrantes, brinda capacitaciones de empoderamiento a mujeres del cantón víctimas de violencia.

RESULTADOS 8

Este estudio permite generar datos sobre la presencia de personas migrantes, su distribución espacial y un perfilamiento de sus características sociolaborales, para orientar las acciones del gobierno local, instituciones gubernamentales, sociedad civil y la OIM. Específicamente, este apartado, se estructura contemplando cuatro ejes base: presencia, perfil sociolaboral, factores determinantes para la migración

y condiciones de las localidades de residencia-acogida, todos respecto a la población migrante que habita en los distritos prioritarios del estudio del cantón Desamparados: Desamparados, San Rafael Arriba, San Rafael Abajo, San Juan de Dios, Patarrá y Los Guido. Los resultados de cada eje se presentan organizados por distrito y temática discutida.



Grupo de discusión
Los Guido, Desamparados, San José, Costa Rica
© OIM 2023/Daniela RETANA

Presencia de población migrante en los distritos prioritarios 8.1

La identificación de población migrante en los distritos de estudio se logró a través del mapeo de su distribución espacial a lo interno de los distritos: Desamparados, San Rafael Arriba, San Rafael Abajo, San Juan de Dios, Patarrá y Los Guido. Este mapeo se construyó de manera participativa, donde las personas informantes de los grupos de discusión lograban seleccionar aquellas localidades o barrios donde

perciben que habita una mayor cantidad de población migrante, de acuerdo con el conocimiento que poseen de las comunidades en el distrito correspondiente. Dicho mapeo se acompañó de preguntas abiertas que permitieran crear un panorama poblacional con una estructura más clara, así se profundizó en temas como: cantidad de población, género, nacionalidad y estructura familiar.

Es importante aclarar que, en la cartografía oficial de Costa Rica, las unidades espaciales se identifican como: provincias, cantones y distritos. Las unidades específicas como barrios y poblados, pueden estar identificados como puntos en los mapas, sin embargo, estas categorías se crean y tienen sentido principalmente para la población que la ocupa, pues son producto de la interacción territorial entre las personas y el medio, por lo tanto, su delimitación espacial puede ser subjetiva o no identificada por la población, en tanto la unidad mínima de gestión territorial a nivel nacional son los distritos, fraccionados por territorios asignados a las asociaciones de desarrollo integral o específicas (atienden objetivos puntuales y su existencia se limita al cumplimiento de estos), como gestoras territoriales locales o específicas. La existencia de estas asociaciones se respalda en la Ley sobre Desarrollo de la Comunidad (N° 3859, 1996), la cual establece que:

Artículo 10.- Las asociaciones para el desarrollo integral de la comunidad son organismos comunitarios con una circunscripción territorial determinada, que representa a las personas que viven en una misma comunidad y que, por lo tanto, están autorizadas para promover o realizar un conjunto de planes necesarios para desarrollar social, económica y culturalmente a los habitantes del área en que conviven, colaborando para ello con el Gobierno, las municipalidades y cualesquiera organismos públicos o privados.

Por esto, las localidades identificadas por las personas migrantes son representadas con los nombres que las reconocen, que en algunos casos no corresponden con cartografías oficiales o geovisualizadores como *Google Maps* o *Waze*.

En las cartografías construidas son identificadas las áreas de mayor presencia de las personas migrantes y el trazado de calles y ríos, estos últimos son fundamentales para comprender el emplazamiento de la población migrante en el cantón (estos condicionantes o características se profundizarán en la sección 6.4 Condiciones de lugares de residencia-acogida de las personas migrantes).

Como generalidad, las personas representantes de organizaciones e instituciones indicaron que en la totalidad de los distritos es posible encontrar personas migrantes pero que en algunos puntos se da una concentración de dicha presencia.

Por esta razón, el resto del distrito, que no contempla áreas de concentración de este tipo, es representado como área de influencia, en el entendido que es una extensión del territorio en la que se comparten características físicas y sociales de las áreas que focalizan la mayor presencia de personas migrantes, pero en una menor intensidad.

Distrito Desamparados

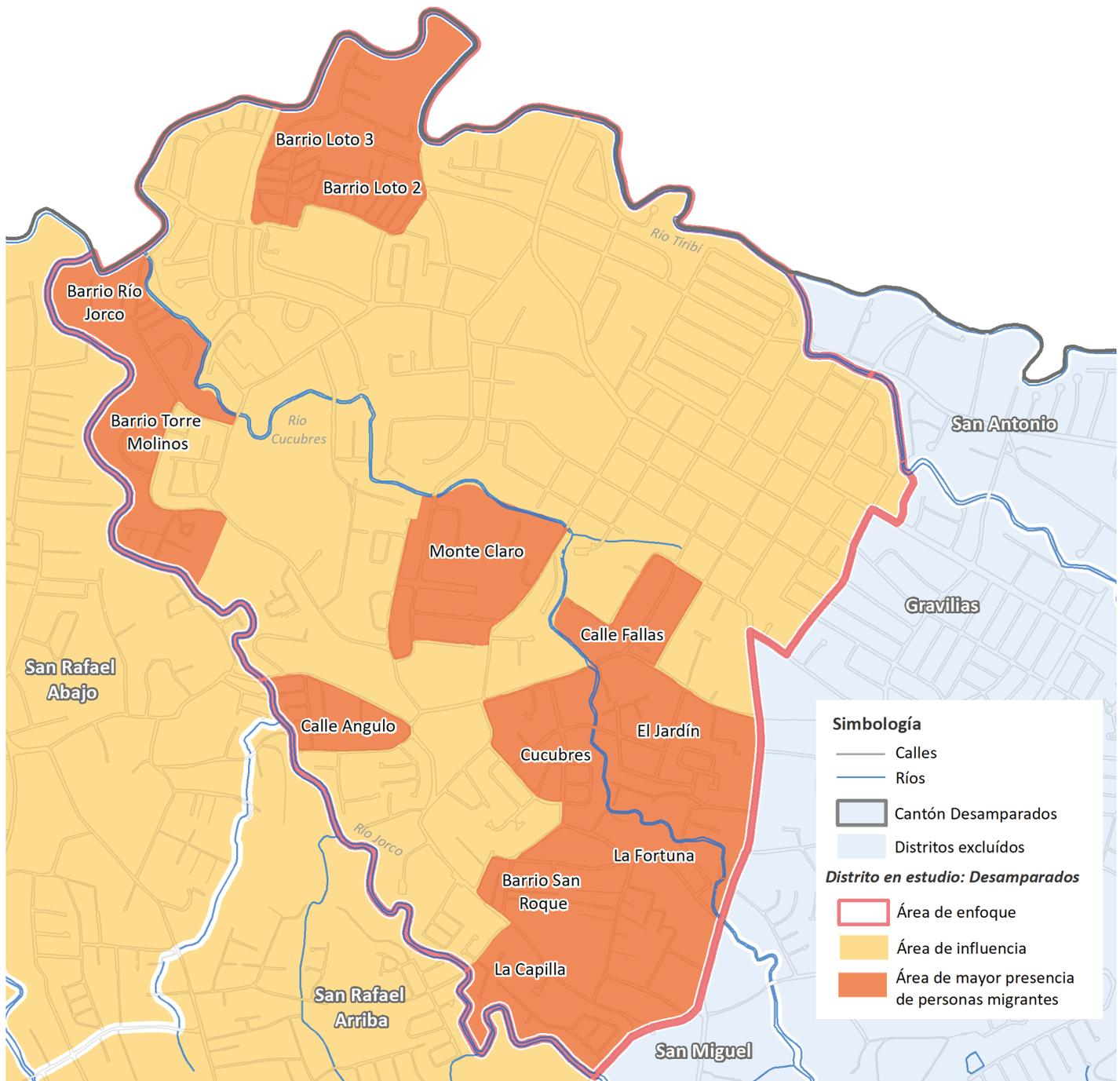
Es el distrito central del cantón, cuenta con una lógica de ocupación que, además de ser totalmente urbana, la cual se define por la venta de servicios y las viviendas en residenciales y urbanizaciones, corresponde a la cabecera del cantón, lo que implica una mayor centralidad en los servicios.

El distrito Desamparados, comprende las siguientes zonas (se identifican las cercanías de instituciones o centros comerciales): Multicentro Desamparados, Palo Grande, Barrio Damas, Banco Nacional de Costa Rica, Cruz Roja, Residencial La Fortuna, Maxi Palí, San Esteban, Porosales-La Florita, Barrio Cucubres, Residencial El Carmen, Condominio Laura, Comercial Villa, Desamparados Centro, Barrio San Jerónimo, Colegio Contadores, Condominio Los Contadores, Residencial Loma Linda, Hogar de Ancianos, Residencial Loto-Venecia, Lagar, Condominio Condovilla, Condominio Avenidados, Condominio Los Faroles, Condominio Marshall, Centro Comercial Desamparados, Centro Comercial Decosure, Condominio Fuente de Sol y Plaza de Desamparados (Ministerio de Hacienda, 2019).

• Áreas de mayor presencia de personas migrantes

Puntualmente, las personas informantes clave identifican como localidades con mayor presencia de personas migrantes las siguientes (Mapa 2): barrio Loto 2 y 3, barrio Río Jorco, barrio Torre Molinos, calle Angulo, Monte Claro, barrio Fallas, barrio El Jardín, Cucubres, barrio La Fortuna, barrio San Roque y La Capilla. Como característica espacial, todas las unidades identificadas se localizan en las cercanías de los ríos: Jorco, Cucubres y Tiribí.

Mapa 2. Distrito Desamparados: áreas de mayor presencia de personas migrantes, según actores locales, 2023



Fuente: Elaboración propia con base en el grupo de discusión ADI San Roque. Marzo, 2023.

Nota: Este mapa es sólo para fines ilustrativos. Los nombres y las fronteras indicadas en este mapa, así como las denominaciones utilizadas en el mismo, no implican su reconocimiento o aceptación oficial por parte de la OIM.

• Características de la presencia de la población migrante

La población migrante que reside en el distrito según el Censo de 2011 (INEC) fue de 3.287 personas (9,7% de la población total), si bien las personas participantes identifican que esta cifra es mayor pues no contempla a la población migrante en condición irregular ni el crecimiento que pudo tener el grupo en los últimos 12 años, por lo que no es posible determinar una estimación actual contundente. Además de esto, se considera que, aunque concentraciones de personas migrantes en ciertos puntos del distrito, es importante reconocer que también residen distribuidas en la totalidad de este. De esta población las nacionalidades reconocidas son: nicaragüense, en su mayoría, asiática, colombiana y venezolana, estas dos últimas en menor medida. Por ejemplo, se indica:

“Solo en el barrio en el que vivo, puedo decir que hay unas 80 personas y todas son nicaragüenses”.
Informante ADI San Roque; Marzo, 2023.

Respecto al género de la población, no se percibe que corresponde a una mayoría de hombres o de mujeres. Si se identifica que hay más presencia de mujeres en las viviendas cotidianamente.

Las percepciones indican que esta población migra y habita con más de una persona de su núcleo familiar, especialmente la población nicaragüense. No obstante, con otras nacionalidades el comportamiento varía entre migración individual y acompañada por alguna persona cercana. Las redes familiares o de amistad son fundamentales, ya sea que se trate de una movilización en grupos o individual, las personas son atraídas por lazos de consanguinidad con personas que ya viven en las comunidades de acogida.

Además, y particularmente en el caso de la población nicaragüense, se identifica que estas personas construyen familias numerosas rápidamente posterior a su llegada, junto con una tendencia hacia habitar una vivienda con más de un núcleo familiar. Lo que puede estar influido por la construcción de redes mencionadas antes.

La dinámica antes descrita, evidencia la presencia de niños y niñas que nacieron en Costa Rica de padres y madres migrantes, y/o que vinieron como parte del grupo de viaje migratorio, por lo que establecer una diferencia entre infantes migrantes y no migrantes es complejo para las personas participantes.

Distrito San Rafael Arriba

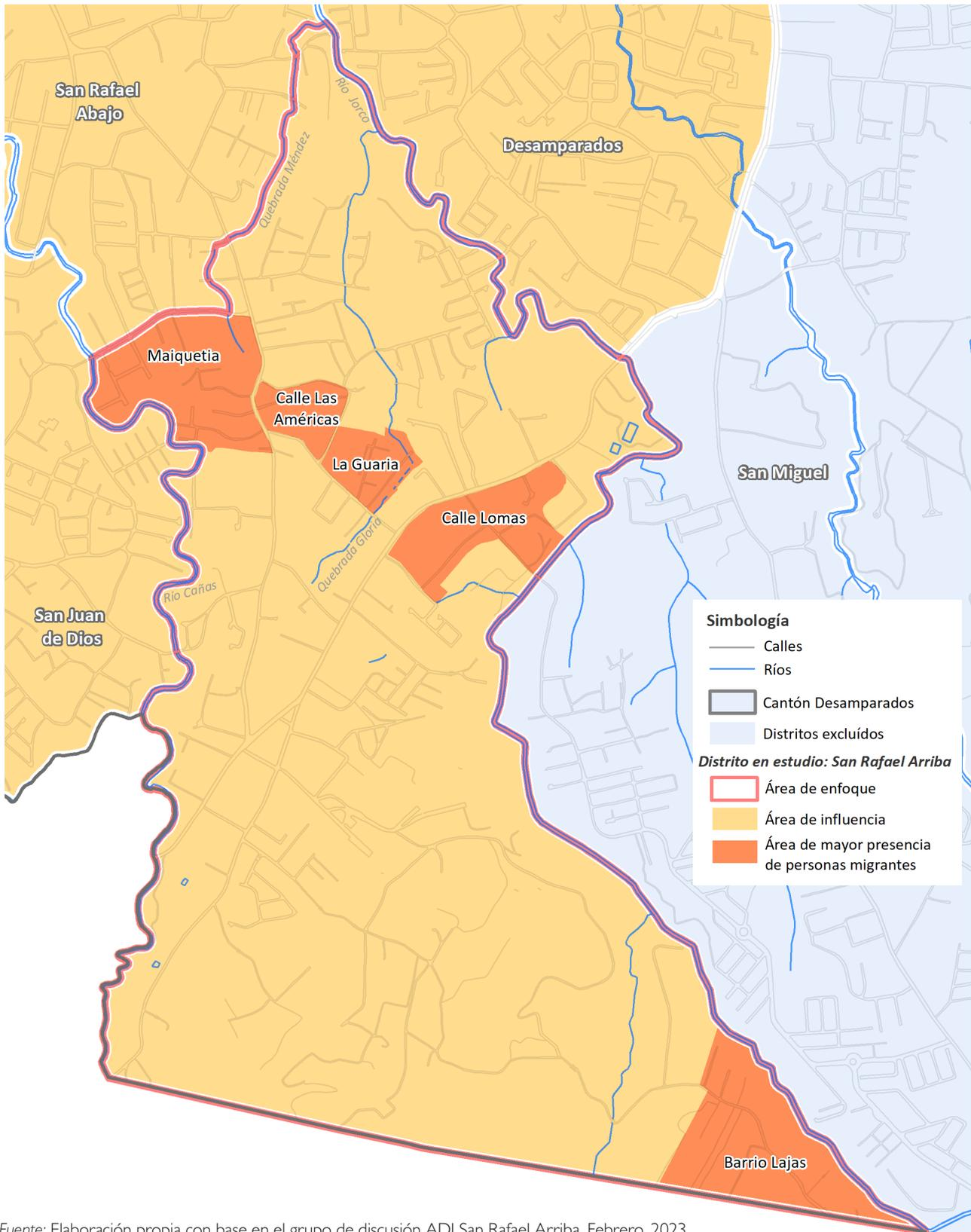
San Rafael Arriba, comprende las siguientes zonas (incluye las cercanías a instituciones y centros comerciales): La Guacamaya, Residencial La Huerta, Los Juncales, Residencial Villa Ceci, San Rafael Arriba, Barrio Los Ángeles-Maiquetía, Santa Cecilia, Residencial Bella Vista, Escuela Manuel Ortuño, Residencial Alabama, Calle Lajas-Muñoz, Zona Franca-Las Brisas, Santa Teresita y El Huaso (Ministerio de Hacienda, 2019).

• Áreas de mayor presencia

Respecto a los distritos prioritarios del estudio, San Rafael Arriba es el que cuenta con la menor proporción de personas migrantes, 8 por ciento de la población total del distrito (1.231 personas migrantes de 15.262 personas en total) (INEC, 2011). Respecto a las áreas de mayor presencia de dicha población, las personas participantes identifican como localidades las siguientes (Mapa 3): Maiquetía, calle Las Américas, barrio La Guaria, calle Lomas y Barrio Las Lajas.

De igual manera que en Desamparados, como característica espacial, las unidades identificadas se localizan en las cercanías de los ríos Cañas y Jorco y las quebradas Méndez y Gloria, principalmente.

Mapa 3. Distrito San Rafael Arriba: áreas de mayor presencia de personas migrantes, según actores locales, 2023



Fuente: Elaboración propia con base en el grupo de discusión ADI San Rafael Arriba. Febrero, 2023.

Nota: Este mapa es sólo para fines ilustrativos. Los nombres y las fronteras indicadas en este mapa, así como las denominaciones utilizadas en el mismo, no implican su reconocimiento o aceptación oficial por parte de la OIM.

Distrito San Rafael Abajo

El distrito San Rafael Abajo, según el Ministerio de Hacienda (2019), comprende las zonas (incluye las cercanías de instituciones y centros comerciales): Centro Comercial Los Higuerones, Barrio Laredo-Residencial Marbella, Residencial Mónaco-Ciudadela Fuentes Martínez, Residencial Los Higuerones-Valencia, Residencial Vizcaya, Residenciales Ciudad De Luz-La Rivera, Urbanización Buenaventura, Residencial Bella Vista-Villa del Sur, Barrio La Unión, Barrio Los Ángeles-Maiquetía, Residencial Autofores, Residencial Balboa-Pablo Presbere, Condominio Montecarlo, Calles Ocho de Mayo y Los Segura, Barrio El Cerrito, Megasuper y Condominio Aralias.

• Áreas de mayor presencia

Este distrito, respecto a los distritos prioritarios, según el INEC (2011), es el que cuenta con la mayor densidad poblacional, 12.824 habitantes por kilómetro cuadrado; el distrito representa un 7 por ciento de la extensión que ocupan los distritos en estudio en su conjunto, lo que quiere decir que en una extensión de apenas 1,99 kilómetros cuadrados (la menor de los distritos prioritarios), habitan más de 11.921 personas. Junto a esto, de su población total cerca del 12 por ciento es migrante.

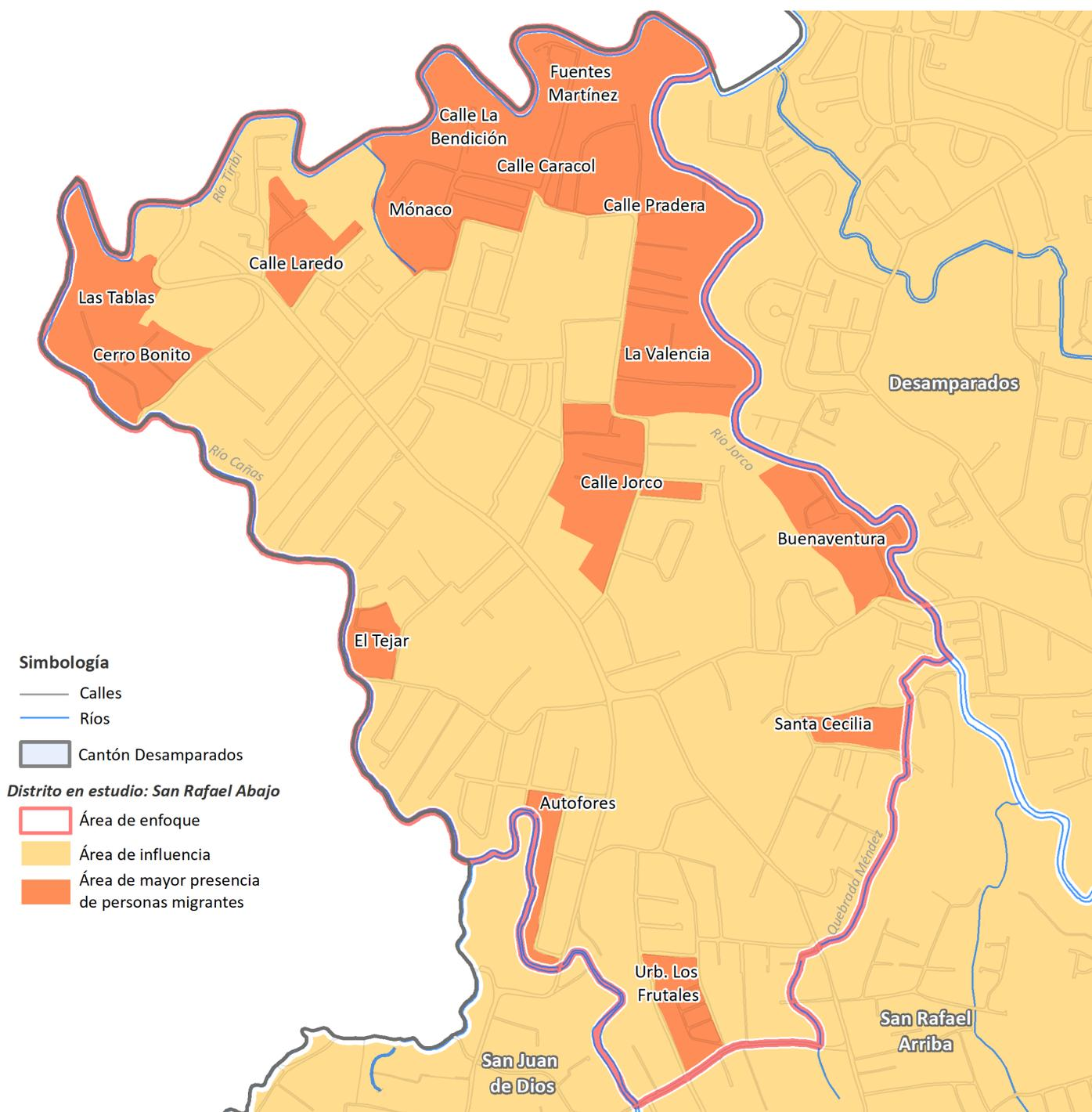
Respecto a la identificación de las áreas de mayor presencia de personas migrantes en el distrito, las personas participantes perciben como localidades las siguientes (Mapa 4): Las Tablas, Cerro Bonito, Calle Laredo, Mónaco, Calle La Bendición, Calle Caracol, Fuentes Martínez, Calle Pradera, La Valencia, Calle Jorco, Buenaventura, El Tejar, Santa Cecilia, Autofores y urbanización Los Frutales. Es importante señalar que las personas informantes clave reconocen que estas localidades son asentamientos irregulares, en parte o en su totalidad, por ejemplo, Cerro Bonito y Fuentes Martínez, o bien otros casos como La Tabla que inició como un asentamiento informal y, posteriormente, se regularizó la propiedad de las viviendas y con ello se transformó la comunidad.

De igual manera que en Desamparados y San Rafael Arriba, como característica espacial, las unidades identificadas se localizan en las cercanías de los ríos Cañas, Jorco, Tiribí y la quebrada Méndez.



Grupo de discusión
San Rafael Abajo, Desamparados, San José, Costa Rica
© OIM 2023/Daniela RETANA

Mapa 4. Distrito San Rafael Abajo: áreas de mayor presencia de personas migrantes, según actores locales, 2023



Fuente: Elaboración propia con base en el grupo de discusión ADI San Rafael Abajo y Comisión de Seguridad. Febrero, 2023.

Nota: Este mapa es sólo para fines ilustrativos. Los nombres y las fronteras indicadas en este mapa, así como las denominaciones utilizadas en el mismo, no implican su reconocimiento o aceptación oficial por parte de la OIM.

Características de la presencia de la población migrante

Según el último Censo Nacional de Población y Vivienda (INEC, 2011) en San Rafael Abajo se registró un total de 2.768 personas migrantes, lo que representa cerca de un 12 por ciento respecto al total de su población. Las personas informantes clave perciben que en el distrito habitan alrededor de 2.000 a 5.000 personas, aproximadamente el 25 por ciento de la población total del distrito. Se indica que, en espacios muy reducidos, se ha logrado contabilizar la cantidad de personas y familias, cuando se atienden emergencias, pero que no se cuenta se ha realizado este conteo en la totalidad del distrito, por ejemplo:

“En Calle La Bendición, más o menos unas 40 familias o entre 200 y 500 personas, son migrantes, que es casi el 80% de la población. Y en Calle La Tabla 150 personas son migrantes, que además son precarios”. Informante Comisión de Seguridad; Febrero, 2023.

Respecto a las nacionalidades, se percibe que más del 50 por ciento son personas nicaragüenses y el restante 50 por ciento se divide en personas provenientes de Asia (en mayor medida), Colombia, República Bolivariana de Venezuela, El Salvador y Honduras.

Respecto al acompañamiento entre personas migrantes, tanto en su movimiento migratorio como en el establecimiento espacial, se reconoce que la tendencia es a mantenerse en familias.

Se percibe que hay una mayor proporción de mujeres en la población migrante, que puede ser cercana a una proporción 60 por ciento mujeres y 40 por ciento hombres. Con una tendencia a vivir en familias numerosas, donde madre y padre son migrantes, especialmente en la población nicaragüense, además se evidencia la atención a niños y niñas migrantes que conviven con hermanos y hermanas que nacen en Costa Rica. Se menciona que:

“Mayoritariamente hay mujeres, vienen siempre con la pareja, muy pocas se casan con costarricenses. Niños hay un montón, en cada hogar hay cuatro, cinco, seis, o más”. Informante Comisión de Seguridad; Febrero, 2023.

“De los que yo tengo comedor, más o menos manejo 150-160 niños de esos son nicaragüenses, hay ticos, pero son hijos de papás nicaragüenses. Inclusive indocumentados son muchos porque no tienen papeles y hay que pagar abogados para los títulos. En La Tabla hemos contado unos 500”. Informante ADI San Rafael Abajo; Febrero, 2023.

“Cuando nosotros hicimos la fiesta de estos niños, lo íbamos a hacer para 300, teníamos una lista censada de niños de 300 sólo en la Tabla, nada más y 200 en la Fusilera, en total la fiesta iba a ser una fiesta muy grande, la íbamos a hacer de hecho en el gimnasio del Roberto Gamboa, fue cuando se vino la segunda emergencia... Entonces en niños, yo puedo hablar de 500 así censados por nosotros, de un número que podemos dar... solo de esos lugares. Podemos decir que en el distrito hay más de 1.000 niños y niñas”. Informante Comisión de Seguridad; Febrero, 2023.

Distrito San Juan de Dios

El distrito, según el Ministerio de Hacienda (2019), contiene las siguientes zonas (incluye cercanías de instituciones y centros comerciales): Megasuper-Iglesia, Calle Común, La Lucha, Residencial Cauca, Barrio San Diego, Residencial San Juan, San Juan de Dios, Vasconia-Bella Vista, Residencial Itaipú, Barrio La Calabacita y Condominio Concordia.

San Juan de Dios es el distrito en estudio con la mayor proporción de personas migrantes. El distrito cuenta con un 12,4 por ciento, que en números absolutos representa a 2.417 personas migrantes, respecto a 19.481 personas que viven en el distrito.

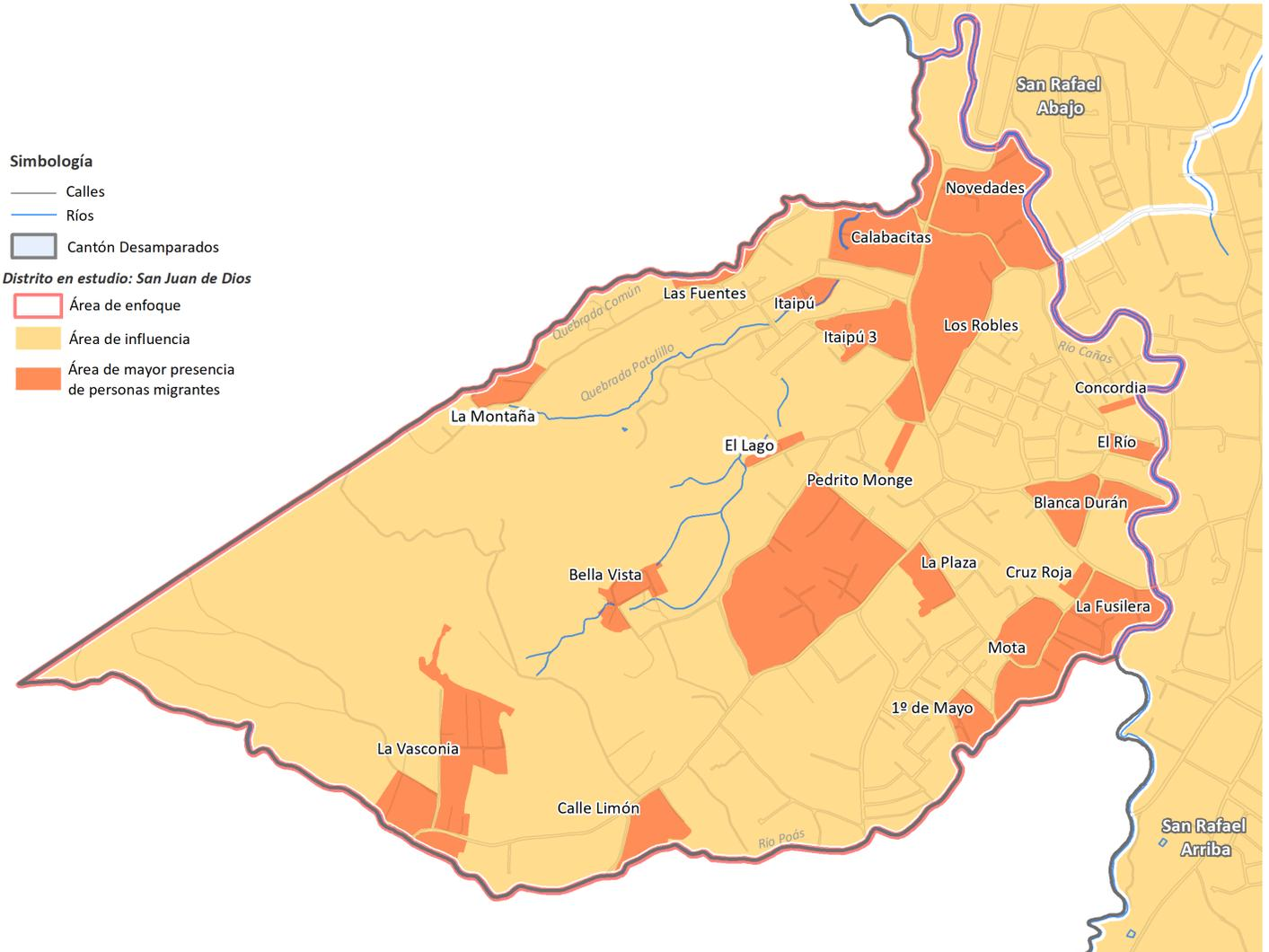
• Áreas de mayor presencia

El Mapa 5 muestra las áreas que, según las personas participantes del grupo de discusión realizado en San Juan de Dios, se caracterizan por poseer una mayor presencia de personas migrantes. Se reconocen las localidades: Novedades, Calabacitas, Los Robles, Itaipú, Itaipú 3, Las Fuentes, La Montaña, El Lago, Pedrito Monge, Bella Vista, La Vasconia, Calle Limón, La Plaza, Concordia, El Río, Blanca Durán, Cruz Roja, La Fusilera, Mota y 1° de Mayo. En la mayoría de las comunidades citadas es posible encontrar viviendas tipo cuarterías o áreas en condición irregular. De igual manera que en distritos anteriores, hay una tendencia a localizar los asentamientos cerca de ríos, en este caso los ríos Poás y Cañas y las quebradas Común y Patalillo.



Grupo de discusión
San Juan de Dios, Desamparados, San José, Costa Rica
© OIM 2023/Daniela RETANA

Mapa 5. Distrito San Juan de Dios: áreas de mayor presencia de personas migrantes, según actores locales, 2023



Fuente: Elaboración propia con base en el grupo de discusión Comité de Emergencias. Diciembre, 2022.

Nota: Este mapa es sólo para fines ilustrativos. Los nombres y las fronteras indicadas en este mapa, así como las denominaciones utilizadas en el mismo, no implican su reconocimiento o aceptación oficial por parte de la OIM.

Características de la presencia de la población migrante

En el grupo de discusión se tuvo consenso en que más del 25 por ciento de la población del distrito corresponde a personas migrantes, contemplando a la población en condición irregular. De esta población se considera que la mayoría, (más del 75%) corresponde a la nacionalidad nicaragüense, el resto se distribuye, respectivamente, en personas provenientes de Asia, Colombia, Honduras, El Salvador y Panamá.

Se considera que, en su mayoría, la población se emplaza en familias numerosas, y que además crecen rápidamente. Asimismo, hay una tendencia a la asociación de una vivienda con más de una familia. En este caso se menciona que las familias no se construyen únicamente con personas de la misma nacionalidad, también se identifica que hay una unión o relaciones afectivas con personas costarricenses.

De esta población se percibe una mayor proporción de mujeres respecto a hombres. Además, se identifica que hay un grupo en aumento de niños y niñas hijos e hijas de personas migrantes, del cual no es sencillo identificar cuáles han nacido en el extranjero y cuáles en Costa Rica, en el entendido que según la información recolectada se percibe que en los centros educativos más del 50% de los niños y niñas tienen padre o madre migrantes (o ambos).

Distrito Patarrá

El distrito Patarrá, según el Ministerio de Hacienda (2019), posee las siguientes zonas (incluye las cercanías de instituciones y centros comerciales): Patarrá, Barrio Los Naranjitos, Colegio Máximo Quesada, Alto Mesas-Quebrada Honda, Las Quintas, Cerro Tirrá Bosque-Cerro Tablazo-Llano Bonito, Residencial Dina-Ticalpes, Residencial Los Alpes, El Roble-El Ocaso, Gran Bretaña-Los Guido, Don Bosco, Residencial Marón y Lomas de Salitral-Patarrá.

Respecto a los distritos en estudio, según datos del INEC (2011), Patarrá es el que posee una mayor extensión territorial, esta alcanza los 15,88 kilómetros cuadrados, sin embargo, es el distrito que tiene una menor cantidad de población total (11.921 personas) y de viviendas (3.384), de su población se reconoce que hay un 11 por ciento que corresponde a población migrante.

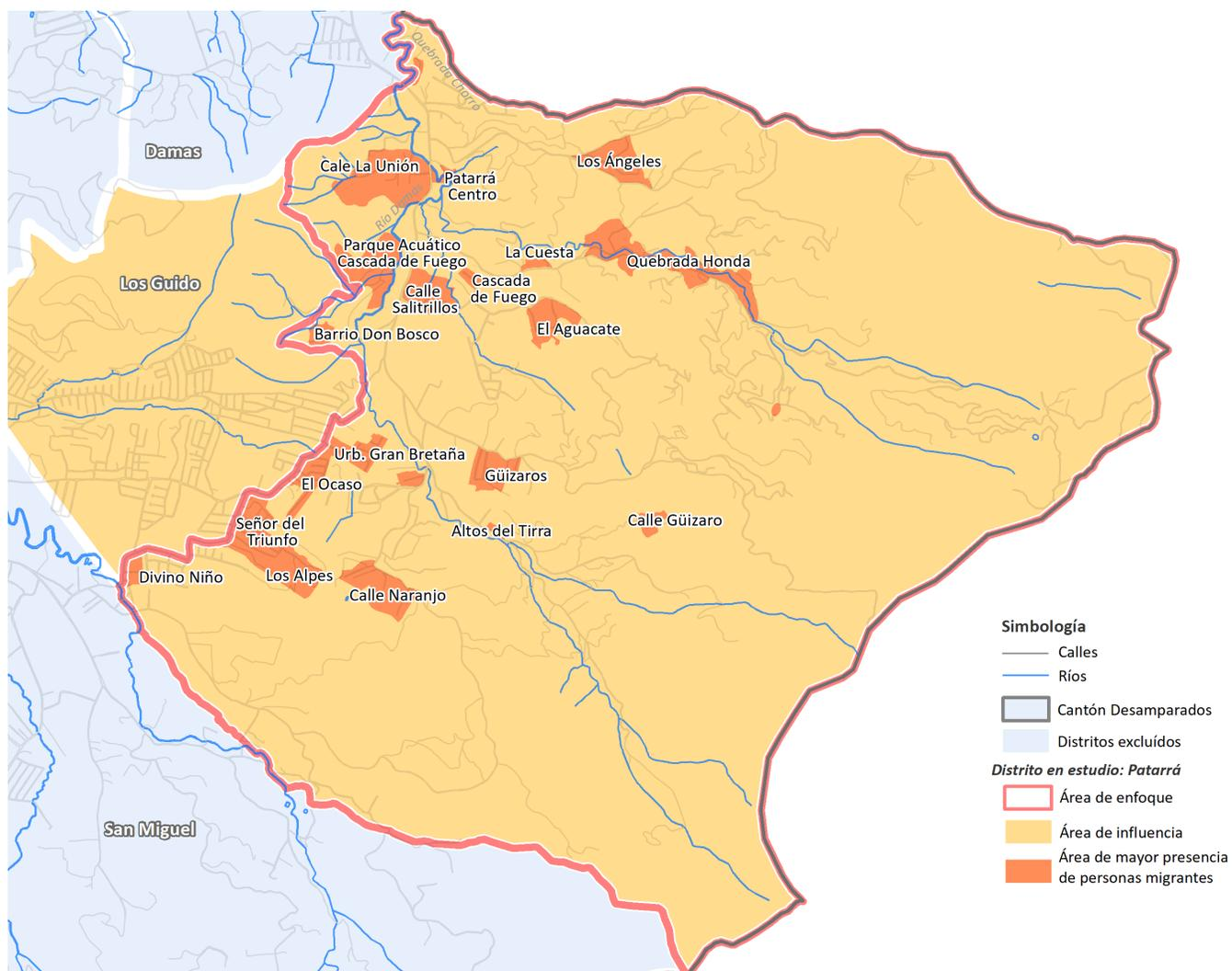
• Áreas de mayor presencia

Las personas participantes del grupo de discusión realizado en Patarrá, identificaron las áreas que se caracterizan por poseer una mayor presencia de personas migrantes, estas fueron representadas en el Mapa 6. Las localidades reconocidas son: Calle la Unión, Patarrá Centro, Los Ángeles, Parque Acuático Cascada de Fuego, Cascada de Fuego, Calle Salitrillos, La Cuesta, El Aguacate, Quebrada Honda, Barrio Don Bosco, Güizaros, Calle Güizaro, Altos del Tirrá, Calle Naranja (asentamiento informal), El Ocaso, urbanización Gran Bretaña, Señor del Triunfo, Los Alpes y Divino Niño.

Es importante señalar que las personas participantes identifican que las comunidades: El Ocaso, urbanización Gran Bretaña, Señor del Triunfo, Los Alpes y Divino Niño, construyen su territorio y relaciones de comunidad afiliadas al distrito Los Guido y no a Patarrá; es decir, estas comunidades administrativamente son de Patarrá, pero las relaciones comunitarias y conectividad se ha construido con el tiempo hacia Los Guido.

De igual manera que en distritos anteriores, hay una tendencia a localizar los asentamientos cerca de ríos, en este caso el río Damas y las quebradas Chorro y Honda.

Mapa 6. Distrito Patarrá: áreas de mayor presencia de personas migrantes, según actores locales, 2023



Fuente: elaboración propia con base en los grupos de discusión con las ADI de Guatuso y ADI de Patarrá. Febrero, 2023.

Nota: Este mapa es sólo para fines ilustrativos. Los nombres y las fronteras indicadas en este mapa, así como las denominaciones utilizadas en el mismo, no implican su reconocimiento o aceptación oficial por parte de la OIM.

Características de la presencia de la población migrante

En cuanto a la cantidad de personas percibidas, se discutió que cerca del 30% de la población es migrante (considerando a la población migrante en condición irregular), lo que podría representar entre 2.000 y 4.000 personas, pensando en que los últimos datos censales son de 2011 (en estos se establece que la población migrante del distrito es de 1.319 personas (INEC, 2011)) y se percibe que la población del distrito ha crecido significativamente. Por ejemplo, se menciona:

“En barrio Don Bosco y en Cipreses, que uno está más cerquita, podríamos pensar en que tal vez 100, en este sector de dos callecitas, porque hay muchísimo alquiler... De 80 a 100 solo en este sector que yo vivo. Yo creo que solo aquí en el Güizaro hay más de 100”. Informante ADI Guatuso; febrero, 2023.

De esta población, se identifica que cerca del 70 por ciento son personas provenientes de Nicaragua y 20 por ciento de Asia, el resto se distribuye entre personas que son de: El Salvador, Honduras, Colombia y República Bolivariana de Venezuela.

En cuanto al emplazamiento, se reconoce que hay una tendencia a migrar y permanecer en los lugares de acogida en grupos familiares numerosos, lo que implica un aumento en el número de niños y niñas (algunas personas infantes son migrantes y otras como hijos e hijas de personas migrantes), lo cual se evidencia en las matrículas de los centros educativos como lo son las escuelas de Patarrá, Guatuso y Quebrada Honda. Además, se identifica como rasgo, el establecimiento permanente y la reunificación de personas familiares que migran, lo que además se asocia con la cantidad de viviendas y cuarterías disponibles para alquiler; así las personas pueden vivir cerca. Respecto a la diferenciación según género, se percibe una mayor cantidad de mujeres.

Distrito Los Guido

Los Guido es el último distrito reconocido en el cantón Desamparados, el número 13, le corresponden las zonas: Residencial Orowe, Lomas de Salitral-Patarrá, Gran Bretaña-Los Guido, Barrio San José-Valladolid, Sector 7-8, Las Victorias, Residencial El Bosque, El Roble-El Ocaso, Residencial Los Alpes, Residencial Dina-Ticalpes y Residencial Las Mandarinas.

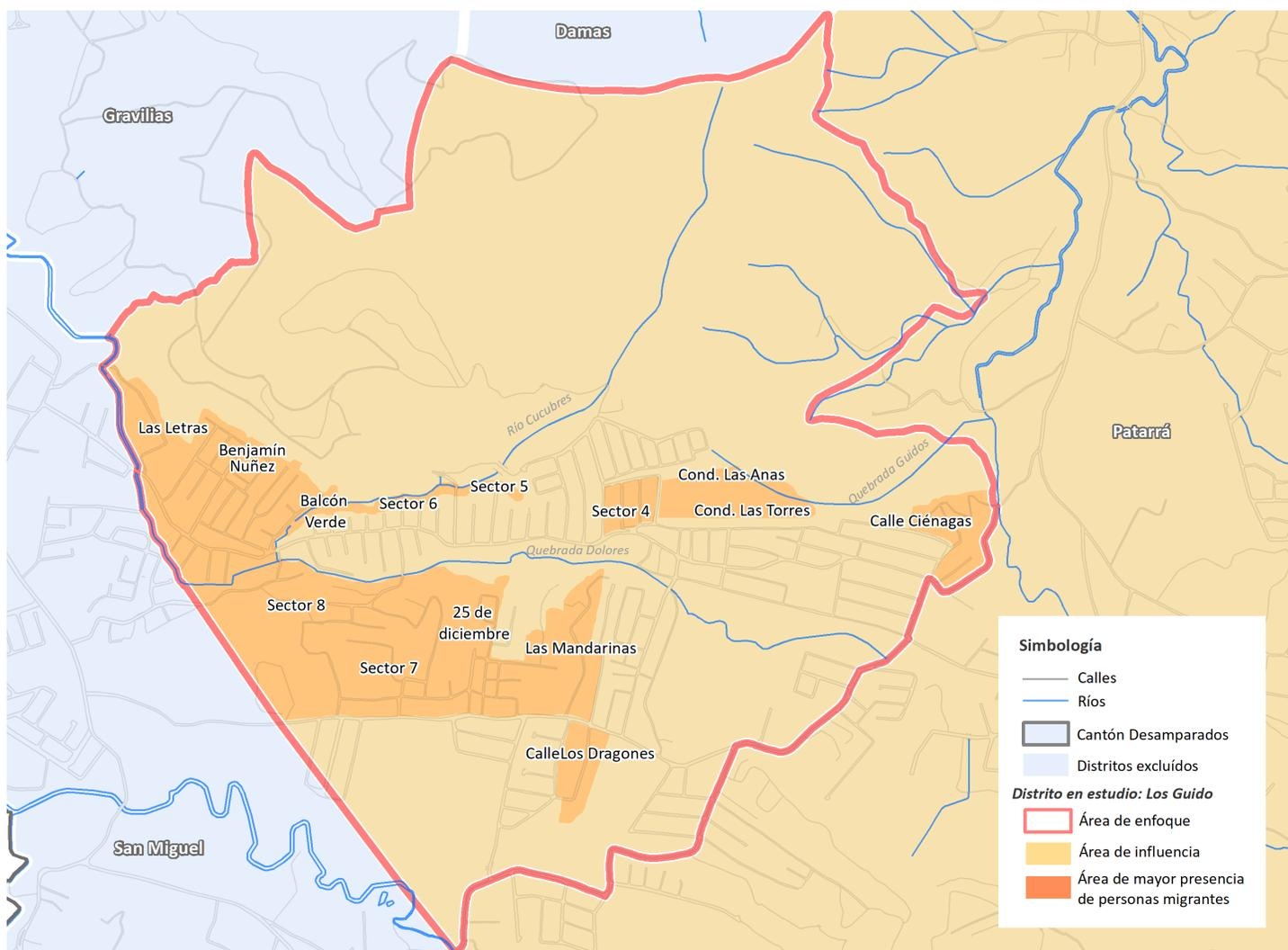
El distrito cuenta con 24.102 personas, de las cuales 2.962 son migrantes, lo que representa un 12,3 por ciento de la población total distrital (INEC, 2011) y corresponde al segundo distrito con mayor proporción de personas migrantes respecto al total de población, apenas superado por San Juan de Dios (una diferencia entre distritos de 545 personas).

• Áreas de mayor presencia

En el grupo de discusión realizado se identificaron aquellas áreas donde principalmente residen personas migrantes, la información fue representada en el Mapa 7, las localidades señaladas son: Las Letras, Benjamín Núñez, Balcón Verde, Sector 6, Sector 5, Sector 4, condominio Las Anas, condominio Las Torres, Calle Ciénagas, Las Mandarinas, Calle Los Dragones, Sector 7, 25 de Diciembre y Sector 8. Se menciona que gran parte de los puntos donde reside la mayor cantidad de personas migrantes son asentamientos informales y que justamente Los Guido y los proyectos de vivienda social que se han desarrollado, se crearon para evitar este tipo de asentamientos debido al riesgo que implica vivir en zonas vulnerables.

Las personas informantes clave señalaron que los asentamientos ubicados en Patarrá (mencionados en los grupos de discusión en Patarrá como: El Ocaso, urbanización Gran Bretaña, Señor del Triunfo, Los Alpes y Divino Niño), que limitan con Los Guido, mantienen una relación muy estrecha y vida en comunidad. De igual manera, hay una cercanía de las áreas identificadas con el río Cucubres y las quebradas Guidos y Dolores.

Mapa 7. Distrito Los Guido: áreas de mayor presencia de personas migrantes, según actores locales, 2023



Fuente: elaboración propia con base en el grupo de discusión con representantes locales. Marzo, 2023.

Nota: Este mapa es sólo para fines ilustrativos. Los nombres y las fronteras indicadas en este mapa, así como las denominaciones utilizadas en el mismo, no implican su reconocimiento o aceptación oficial por parte de la OIM.

Características de la presencia de la población migrante

Entre las personas informantes clave se percibe que más del 50 por ciento de la población que vive en Los Guido es población migrante en condición regular y, en menor medida, en condición irregular (sin embargo, la condición regular es percibida como tener al menos algún documento, aun cuando no estén actualizados o vigentes). De esta población se identifican personas provenientes de: Nicaragua (nacionalidad más representativa), Colombia, República Bolivariana de Venezuela, Cuba, Asia, Haití, Honduras y Panamá.

No se percibe que haya una diferencia significativa entre cantidad de mujeres y hombres. Por otro lado, se considera que, de la población infantil del distrito, la mitad puede ser migrante o ser costarricense hijo o hija de migrantes. Mucha de la población infantil está asociada a centros de cuidado y centros educativos religiosos que ofrecen ayuda a las personas con alguna condición de vulnerabilidad, como lo es la Escuela Cristiana Asamblea de Dios, ubicada en la zona límite entre Los Guido y Patarrá, específicamente en las cercanías de la urbanización Bretaña.

Perfil sociolaboral de la población migrante que reside en los distritos prioritarios

8.2

Este perfil sociolaboral se construyó contemplando aquellos determinantes que pueden influir en que una persona migrante logre ocuparse laboralmente. Se incluyó la percepción sobre: condición migratoria, ocupación, nacionalidad, género (hombres y mujeres) y nivel educativo.

Como generalidad, se considera que la población que vive en los distritos prioritarios en estudio se caracteriza por encontrarse en una condición migratoria irregular, lo que limita, en la mayoría de los casos, la ocupación laboral.

Respecto a las clases en las cuales se percibe que ocupa mayormente la población migrante se identifican, según la Clasificación de ocupaciones de Costa Rica (INEC, 2013): 1. Trabajadores de los servicios y vendedores de comercios y mercados, 2. Oficiales, operarios y artesanos de artes mecánicas y de otros oficios y 3. Ocupaciones elementales. Respecto a estas clases se percibe que la manera en la que se ocupa la población está influida por su nacionalidad, así por ejemplo las personas nicaragüenses se asocian al sector de trabajo informal (ventas ambulantes y de comida), por cuenta propia (construcción) y asalariadas (servicios de seguridad, limpieza y transporte); por su parte las personas de las restantes nacionalidades identificadas (provenientes de Colombia, Asia y República Bolivariana de Venezuela) tienen a ubicarse laboralmente como comerciantes (cuenta propia y dueñas de negocios) o asalariadas.

En términos generales se percibe que hay una mayor proporción de mujeres entre la población migrante, lo que, según las percepciones se asocia a una colocación laboral específica, referida a un rol de género, donde las mujeres usualmente se ocupan en labores domésticas o de cuidado; mientras los hombres se ocupan en trabajos que implican mayores desplazamientos desde la vivienda al centro de trabajo, mayor formalidad en la contratación y resistencia física (construcción, seguridad, transporte).

En los grupos de discusión se coincidió con que el nivel educativo es un determinante importante en la colocación laboral, sin embargo, se señaló que, aunque una persona cuente con algún nivel educativo si este no es equiparado en el país no va a representar ninguna oportunidad en el escenario laboral. Como características se considera que la mayor parte de la población cuenta al menos con primaria completa y que una de las barreras o necesidades que posee esta población tiene que ver con el reconocimiento de estudios, ya sea porque el trámite es complejo o costoso económicamente o porque los sistemas educativos no tienen una similitud que promueva la homologación.

Para cada distrito se preparó un cuadro síntesis de las percepciones recolectadas respecto las categorías de análisis del apartado, si bien en los seis casos se tiene un panorama común, se hace énfasis en aquellas particularidades y características percibidas respecto a la población migrante.

Distrito Desamparados



La **condición migratoria** de la población se reconoce como irregular mayormente.



Las **ocupaciones** que se perciben principalmente tienen alguna relación: comercio (dependientes y dueños de locales), ventas (fijas y ambulantes), construcción, seguridad, transporte, trabajo doméstico (por horas principalmente).



Específicamente, se evidencia que hay ocupaciones asociadas a **nacionalidades** de las personas, por ejemplo y respecto a su lugar de procedencia:

- **Asia:** dueñas de tiendas, pulperías y supermercados, también son dependientes en estas. Hacen negociaciones sólo entre personas de la misma nacionalidad.
- **Nicaragua:** seguridad y construcción.
- **Colombia:** se dedican a ocupaciones donde es necesario tener una condición migratoria regular, como dependientes o en plataformas de transportes.



El **género** determina ocupaciones en tanto:

- **Hombres** se asocian a trabajos más pesados como la construcción o peligrosos como seguridad.
- **Mujeres** se asocian a labores domésticas como limpieza o cocina y el cuidado de niños y niñas.



La relación entre ocupación y **nivel educativo** es marcada, hay mayores oportunidades si se logran reconocer los estudios independientemente del nivel que sean las titulaciones, aunque se percibe que las personas migrantes en su mayoría alcancen primaria y en menor medida secundaria o universitaria.

Distrito Patarrá



La **condición migratoria** de la población se reconoce como mayormente irregular.



En cuanto a las principales **ocupaciones** percibidas, se asocian a: construcción, seguridad, choferes de autobús, ventas de comidas (ambulantes, en las viviendas o locales), trabajo doméstico (por horas principalmente) y recolección de café (en menor medida).



Se evidencia que hay ocupaciones asociadas a **nacionalidades** de las personas, pero no es considerado un factor determinante.



De igual manera que en Desamparados, el **género** influye en ocupaciones asociadas a roles.

- **Hombres** se asocian a trabajos más pesados y asociados a la fuerza física como la construcción o peligrosos como seguridad.
- **Mujeres** a labores domésticas como limpieza o cocina, y el cuidado de niños y niñas.



La relación entre ocupación y **nivel educativo** es importante, pues se percibe que la mayoría posee poco nivel educativo, generalmente alcanza la primaria, y que el mayor inconveniente se encuentra asociado a las dificultades de convalidar títulos en el país. A pesar de esto, los padres y madres buscan que sus hijos e hijas estudien en el país.

Distrito San Rafael Abajo



La **condición migratoria** de la población se reconoce como irregular mayormente.



Las **ocupaciones** que se perciben se asocian a: comercio (dependientes en supermercados), vendedores (fijas y ambulantes -especialmente menores de edad o personas adultas mayores), construcción, trabajo doméstico (limpieza), seguridad.



No se menciona si existen ocupaciones asociadas a la **nacionalidad** de las personas.



El **género** determina ocupaciones en tanto:

- **Hombres** se asocian a trabajos más pesados como la construcción o peligrosos como seguridad.
- **Mujeres** a labores domésticas o en supermercados como cajeras.



La relación entre ocupación y **nivel educativo** es marcada, se considera que casi ninguna persona posee un nivel educativo superior a la primaria. Sin embargo, sí hay casos en que las personas cuentan con estudios, al menos de secundaria, pero no logran hacer acreditar los títulos que evidencian sus en el país. Se reconoce en la población migrante adulta con hijos e hijas un interés en que obtengan sus estudios

“Yo sí puedo decir algo, porque lo vi, todos son estudiosos... La mayoría de los güilas, todos los papás preocupados por darles el estudio, porque aquí tenemos dos escuelas... Y la mayoría de los “güilas” están en las dos escuelas”. Informante, Comité de Seguridad San Rafael Abajo; febrero, 2023.

Distrito San Juan de Dios



La **condición migratoria** de la población se reconoce como mayormente irregular.



Las **ocupacionales** que se perciben principalmente son:

“Ventas ambulantes, trabajo doméstico, choferes, construcción, aunque muchos están en la informalidad también hay personas en puestos calificados en mecánica, hay doctores. Son personas muy trabajadoras, buena mano de obra en todos los sentidos”. Informante, Comité de Emergencias San Juan de Dios; diciembre, 2022



Aunque no se percibe que hay ocupaciones asociadas a las **nacionalidades** de las personas migrantes, quienes formaron parte del grupo se concentraron en la población nicaragüense en su discusión, considerando que esta población conforma un 92% del total de población migrante percibida.



El **género** se asocia a las ocupaciones en tanto, hombres son más aceptados en trabajos más pesados y de exposición al riesgo, mientras las mujeres a labores domésticas y el cuidado.



La relación entre ocupación y **nivel educativo** es importante, pues, aunque las personas tengan títulos profesionales es difícil acreditarlos en Costa Rica, se percibe que la mayoría de la población posee al menos titulación en primaria.



La **condición migratoria** de la población se reconoce como mayormente irregular.

“Un 90 por ciento de los que viven tiene esa condición irregular, si hay gente que ya ha adquirido... y se ha superado para mejores trabajos”. Informante, ADI Guatuso; febrero, 2023



Las **ocupaciones** que se perciben principalmente son asociadas a: talleres, construcción, seguridad, plataformas de transporte, ventas ambulantes, ventas de comidas, labores domésticas (limpieza), dependientes (por ejemplo, lugares turísticos).



Se evidencia que hay ocupaciones asociadas a **nacionalidades** de las personas, por ejemplo, se percibe que las personas según su lugar son:

- **Asia:** dueñas de tiendas, pulperías y supermercados, también son dependientes en estas y contratan a personas migrantes (principalmente nicaragüenses).
- **Nicaragua:** se dedican a las jornadas más pesadas y largas, en puestos de seguridad y construcción, por ejemplo.
- **Colombia:** propietarias de negocios.



El **género** determina ocupaciones en tanto:

- **Hombres** se asocian a trabajos más pesados como la construcción o como seguridad. Por ejemplo:

“Los varones nicaragüenses la mayoría talleres, construcción, seguridad, tal vez alguno Uber, vendedores ambulantes”. Informante, ADI Guatuso; febrero, 2023.

- **Mujeres** a labores domésticas, se menciona:

“Las señoras, muchas salen en las mañanas y van a labores de limpieza, ya cuando se logra normalizar su condición pasan a ser parte de las planillas de estas grandes empresas que dan limpieza a edificios, en subcontratos”. Informante, ADI Guatuso; febrero, 2023.



La relación entre ocupación y **nivel educativo** es marcada, hay mayores oportunidades si se logra convalidar los títulos del extranjero, independiente del nivel de titulación. Por ejemplo:

Se reconoce que, a partir de los resultados, principalmente las personas migrantes nicaragüenses poseen niveles educativos bajos (primaria principalmente), a diferencia de las otras nacionalidades reconocidas donde es posible encontrar personas que inclusive tienen titulación universitaria, esto genera otro tipo de dificultades, al respecto en el grupo de discusión se menciona:

“Yo conozco uno que trabaja en construcción y no sabe leer, escribir, lo faulean [agreden] mucho porque no sabe leer ni escribir, hasta los teléfonos, hay que leerle los mensajes y las cosas, hay mucha gente que se aprovecha de esto”. Informante, ADI Patarrá; febrero, 2023.



La **condición migratoria** de la población se reconoce como irregular mayormente.



Las **ocupaciones** que se perciben principalmente se refieren a: comercio (dependientes y dueños de locales), construcción y trabajo doméstico que es acompañado por iniciativas de emprendimiento.



Se evidencia que hay ocupaciones asociadas a **nacionalidades** de las personas, por ejemplo, respecto al lugar de procedencia se percibe que las personas son:

- **Asia:** dueñas de tiendas, pulperías y supermercados, también son dependientes en estas.
- **Nicaragua:** construcción y trabajo doméstico.



El **género** determina ocupaciones, por ejemplo:

- **Hombres** principalmente trabajan en construcción.
- **Mujeres** se dedican, principalmente, a labores domésticas, sin embargo, son quienes han dinamizado más las ocupaciones en el distrito, pues:

“Casi todas son emprendedoras. Ellas son de todo. Muchas de ellas están estudiando para tener su salón de belleza, para no ser doméstica más años”. Informante, grupo de discusión Los Guido; marzo, 2023.



La relación entre ocupación y **nivel educativo** es significativa, hay mayores oportunidades si se logran convalidar los estudios, se menciona que la mayoría de personas que tiene una baja escolaridad (primaria o secundaria incompleta) tiene menores intenciones de convalidar sus estudios que una persona que tiene titulación universitaria, considerando las complicaciones y costos económicos y la retribución que podría recibir. Un testimonio del grupo dice:

“Yo estudié allá y tengo hasta tercer año, pero no lo puedo ejercer aquí, porque no tengo las notas. Es como si nunca hubiera estudiado, aquí soy una analfabeta”. Informante, grupo de discusión Los Guido; marzo, 2023.

En un ejercicio de construcción colectiva con las personas participantes de los grupos de discusión se identificaron las razones y la temporalidad de los movimientos migratorios hacia los distritos priorizados. Se conversó respecto a las percepciones sobre: razones por las que las personas migrantes han llegado a Costa Rica y sobre la relación entre la presencia de personas migrantes y eventos socio-naturales.

Los principales hallazgos permiten identificar que las principales razones por las que se percibe que la población migrante llegó a Costa Rica son la búsqueda de trabajo y la mejora de la calidad de vida, independientemente de la nacionalidad.

Junto a esto, puntualmente las personas participantes no consideran que haya un evento o hecho particular que pueda haber motivado la migración, aun así, si están de acuerdo con que probablemente la situación política de un país y sus implicaciones en la calidad de vida, pueden ser detonantes para la salida de un país.

De la misma manera que se presenta en el apartado anterior, se elaboró una síntesis de los factores determinantes para la migración para cada distrito prioritario.

Distrito Desamparados



Como **razones** por las que las personas migrantes han llegado a Costa Rica, las personas los informantes clave identificaron principalmente la búsqueda de trabajo y, en algunos casos, razones socio políticas, se menciona:

“Conozco algunos salvadoreños que por toda la situación política”. Informante ADI San Roque; marzo, 2023.



Respecto a la relación entre la presencia de personas migrantes y **eventos socio-naturales**, no se identifica ningún evento. Aunque se percibe un cambio, la mayor parte de las personas migrantes actualmente vienen para quedarse en Costa Rica, mientras en otro momento la migración fue estacional, asociada a temporadas de cosecha de café.

Distrito San Rafael Arriba



Como **razones** por las que las personas migrantes han llegado a Costa Rica, las personas informantes clave identificaron principalmente: mejorar la situación económica, acceso a satisfacer necesidades básicas (alimentación, vivienda, salud, educación, servicios) y la situación política general. Sin embargo, el énfasis está en las condiciones de calidad de vida, como se cita:

“Como lo dije, va más a mejorar las condiciones que tienen”. Informante ADI San Rafael Arriba; febrero, 2023.



No se percibe que el aumento de personas migrantes en el distrito se encuentre asociado a un **evento socio-natural**, sino que ha sido constante y paulatino.

Distrito San Rafael Abajo



Como **razones** por las que las personas migrantes han llegado a Costa Rica, las personas informantes clave identificaron principalmente la situación socioeconómica, además de mencionar la asociación afectiva con una pareja costarricense.

“Por los sueldos, los salarios son más altos aquí que allá y por lo mismo el dinero no alcanza, entonces vienen aquí a buscar trabajar y otros tal vez porque se embarcaron con un tico o ahí o al revés”. Informante, Comité de Seguridad San Rafael Abajo; febrero, 2023.

Como razón secundaria se menciona la situación política de Nicaragua y las migraciones cercanas a 1980 y 1990.



Se considera una de las características de la migración en el distrito es el aumento de la cantidad de personas migrantes. Describen que principalmente corresponde a dinámicas sociales y no **eventos socio-naturales**, así:

“Es que eso es, digamos, aquí está el salón comunal y yo le hago tres pisos, y le hago a esos dos pisos de arriba 30 departamentos (cuartos) y ya tengo la primera familia y esa familia va a llamar a los otros y ahí va, eso es una cadena, eso es lo que ha pasado. Se van por temporadas, pero no es que se van definitivamente, regresan y con nuevas personas”. Informante, Comité de Seguridad San Rafael Abajo; febrero, 2023.

“A partir del 2010-2015 se establecen más migrantes de forma permanente. Allá por el 2008 era muy rotativa la comunidad, se llenaba el centro y se iban, en enero comenzaba con una persona y en noviembre tenía hasta 500, ahorita ya la gente ya no se va, se queda. Ya vienen a quedarse y ver en que precario se vienen a establecer, por los precios de alquiler, y ver dónde poner el negocio, hacer emprendedurismo”. Informante, ADI San Rafael Abajo; febrero, 2023.

Distrito San Juan de Dios



Como **razones** por las que las personas migrantes han llegado a Costa Rica, las personas informantes clave identificaron principalmente la situación política y socioeconómica, en asociación con el acceso a salarios de calidad que puedan solventar el costo de la vida y ofrecer seguridad.



No se identifica que haya una relación entre la presencia de personas migrantes y **eventos socio-naturales**. Tiene que ver más bien con un movimiento migratorio que tiende a ser más grande en cantidad de personas, se menciona:

“Vienen subiendo año a año sin nada en especial. Se van en diciembre a pasar navidad y regresan”. Informante, Comité Emergencias San Juan de Dios; diciembre, 2022.

Distrito Patarrá



Como **razones** por las que las personas migrantes han llegado a Costa Rica, las personas informantes clave identificaron principalmente la necesidad de mejorar la situación económica, especialmente en el caso de la población nicaragüense. Se menciona:

“En el caso mío, lo que veo es una situación económica, en el caso de los nicaragüenses ganan mejor, hay mejores ingresos económicos a pesar de que trabajan en empleo mal pagado, pero viven y perciben más dinero aquí en Costa Rica que en Nicaragua”.

“Muchos tienen la idea de venirse aquí para irse a Estados Unidos, pero al final se quedan aquí, les gusta... mejoran sus condiciones económicas y tal vez venían con hijos ya ahora tienen nietos y toda la cosa”.

Informantes, ADI Guatuso; febrero, 2023.

Por otro lado, se percibe que, según la nacionalidad, así varían las razones que motivaron a migrar, se identifica que:

“La población china (asiática) llega a Costa Rica, por la facilidad de hacer negocios y las ayudas que reciben de otros compatriotas, dicen es más rentable invertir aquí, tener la casa y el negocio juntos, en el mismo local, es más rentable. Ellos se acuerpan mucho, se ayudan mucho por eso todos tienen supermercados.”

“La mayoría si es por la condición socioeconómica, los venezolanos son por la condición política; igual que los colombianos...”.

Informantes, ADI Patarrá; febrero, 2023.



No se considera una relación entre la presencia de personas migrantes y **eventos socio-naturales**, pero si una tendencia común en los distritos en estudio. Pues se identifica que:

“Algunos van y vienen, van y vienen, hay algunos que tienen mucho tiempo aquí, pero hay algunos que no, uno los ve un tiempo y ya luego se van, obviamente ya van teniendo hijos acá y nietos, ya no son nicaragüenses, pero uno los sigue viendo como nicaragüenses”. Informante, ADI Guatuso; febrero, 2023.

Particularmente las personas informantes clave identificaron que, mientras haya oferta de empleo, estas personas permanecerán en el distrito, pues cada vez que hay un cierre en una empresa, las personas migrantes que tienen casa propia se van, pero no de Costa Rica, sino de la comunidad.

Distrito Patarrá



Como **razones** por las que las personas migrantes han llegado a Costa Rica, se identifican principalmente las razones socioeconómicas. En el caso de población nicaragüense, también tiene que ver con la situación política del país.

“Por la inestabilidad de los países, como por ejemplo Nicaragua, todo lo que pasó en Nicaragua”. Informante, grupo de discusión Los Guido; marzo, 2023.



No se establece relación entre la presencia de personas migrantes y **eventos socio-naturales**, se indica que solamente corresponde a un flujo histórico, de atracción laboral.

En los grupos de discusión se abordaron las condiciones de los lugares de residencia o acogida de las personas migrantes, los cuales corresponden a las comunidades o barrios ubicados en los distritos prioritarios. Con esto se buscó evidenciar tendencias en la elección de los barrios o distritos por personas migrantes, para analizar los factores de atracción a dichas localidades y su relación con las comunidades. Las condiciones presentadas en los grupos de discusión fueron: razones de atracción a las localidades en el distrito, integración de las personas migrantes en las comunidades y dificultades percibidas de la población migrante.

Particularmente los argumentos que dan las personas informantes clave identifican a los seis distritos prioritarios en estudio como puntos atractivos, pues son centros urbanos con disponibilidad de servicios básicos y especializados, donde se cuenta con una adecuada red de carreteras y servicios transporte público. Estos centros urbanos también representan mercados laborales, donde hay posibilidad de ocuparse en diversos sectores y, además, realizar desplazamientos cortos. Se menciona que los alquileres accesibles o de bajo costo son otra de las características que hace atractivos a estos distritos para que la población migrante se viva.

Aunque se reconoce que en los distritos hay condiciones de habitabilidad atrayentes, no se percibe que haya una adecuada integración entre la población costarricense y las personas migrantes que viven en los distritos. Como razones de esta dificultad se menciona la disponibilidad de tiempo, las expresiones de discriminación y la disposición a establecer redes locales que favorezcan dicha integración.

En cuanto a naturaleza de las dificultades que puede vivenciar una persona migrante en los distritos, se hace énfasis en las condiciones estructurales, pues se considera que probablemente las mismas dificultades a las que se enfrentará una persona migrante también se puede enfrentar una persona costarricense. Sin embargo, no se desprecia el que ser una persona migrante puede significar dificultades, principalmente en el acceso a trabajos de calidad y en la convivencia social.

Las condiciones características para cada distrito se resumen en los siguientes cuadros síntesis.

Distrito Desamparados



Se considera como la principal **razón** de atracción a las localidades en el distrito la disponibilidad de alquileres a precios económicos, donde es posible tener diversas comodidades, que incluyen los servicios básicos (luz, agua, internet, entre otros). Por ejemplo, en referencia al mercado de alquileres, se menciona:

“Hay apartamentos más chiquitos entonces son más cómodos para ellos”. Informante ADI San Roque; marzo, 2023.

También se menciona la disponibilidad y variedad en la oferta de empleos:

“Este barrio tiene una cultura de taller desde hace tiempo... Entonces, este barrio es muy afín cuando alguno de ellos viene y sabe de eso, porque rápido encuentra con quién tener un camarón por ahí a trabajar o tema de conversación porque saben de la materia y de lo que hay que hacer”. Informante ADI San Roque; marzo, 2023.

El acceso a servicios públicos como la educación se considera también un factor o razón de atracción:

“Aquí como en tantos otros lugares, la población de la escuela ha disminuido de los chicos de la gente tica, entonces se encuentran muy fácil el acceso a la educación de los chiquillos que traen porque la escuela los recibe sin ningún problema. Entonces como le digo esto puede ser de la cultura... Y tanto escuela como colegio, pero llegan más, esa posibilidad de contagiarse del tema del estudio...porque acá en el barrio no sé, pero aquí en el barrio, nuestros papás, tíos, tienen como la gran mayoría de la generación de heredar el estudio... Y ese elemento de la cultura costarricense ellos lo incorporan, además que hay más posibilidades”. Informante ADI San Roque; marzo, 2023.



La **integración** es percibida como parcial. Se menciona que algunas labores y ocupaciones facilitan el integrarse y la comunicación, pero, en cuanto a la participación comunitaria, se afirma que no se logra participación de personas migrantes, a menos que se tenga un objetivo muy claro:

“Son muy pocos los que en verdad se integran”.
“Ellos vienen y no se sienten parte de la comunidad”.
Informantes ADI San Roque; marzo, 2023.



Según las personas informantes clave, se percibe que las **dificultades** están asociadas más a aspectos estructurales, como por ejemplo situaciones educativas, culturales y de crianza. Además de algunas causas contextuales que surgen por las discrepancias en la convivencia de las personas.

Distrito San Rafael Arriba



Se reconoce como **razones** de atracción a las localidades en este distrito la cercanía con el centro de San José o sitios potenciales de trabajo, además permitiendo que el acceso a diversos servicios. Por ejemplo:

“El alquiler son cuartitos, es más económico”.
“Y es céntrico, ... y que en Aserri y Acosta hay cafetales”.
“Hay escuelas y colegios, CEN-CINAI y EBAIS”.
Informantes ADI San Rafael Arriba; febrero, 2023.



Se percibe que no existe una **integración** real, también se denota un desinterés de lo que sucede en la comunidad, lo que tiene que ver con varias razones, por ejemplo:

“No, no, ellos son muy independientes en eso. Es como cultural o no se reconocen como parte de”. “Eso sí, ellos se apoyan entre ellos y son muy unidos”.
Informantes ADI San Rafael Arriba; febrero, 2023.



Entre **dificultades** percibidas a las que se enfrenta la población migrante se menciona: la integración a la comunidad, el acceso a vivienda de calidad (ya sea propia o de alquiler) y la convalidación de títulos de estudios. Se considera que estas dificultades son más de carácter propio de la población migrante que asociadas a condiciones estructurales.

Las personas participantes del estudio mencionan que sienten como si hubiese un aislamiento entre la población migrante y las comunidades, pero no saben cómo atenderlo. Además, respecto a la calidad de las viviendas se coincide con que existe un alto riesgo ante emergencias por el tema de los hacinamientos y cuarterías, tanto higiénicos, eléctricos como climáticos.



Las personas informantes clave resumen las **razones** de atracción a las localidades en el distrito a facilidades, específicamente a: alquileres bajos, posición céntrica, buena movilidad, presencia de familiares viviendo en la zona. Detallan que:

“Es un lugar muy céntrico les queda muy fácil transportarse, más comodidad”.

“La solidaridad que ha tenido el distrito, la fraternidad que hemos tenido con ellos. Aquí no se va a diferenciar si hay una emergencia”.

“Son muy religiosos, mucha de esta gente está metida en la iglesia católica o en muchos de los templos que aquí hay”.

“En San Rafael abajo tenemos las dos escuelas, está el CTP, tenemos CEN-CINAI, dos colegios, el EBAIS, facilidad de los autobuses, a 20 minutos del centro de San José, tal vez menos sin presa, un mall, dos centros comerciales, tres bancos estatales, comidas rápidas, supermercado muy cerca, Estadio Nacional cerca, entonces de verdad la gente ve esas cosas porque son muchas oportunidades de empleo”.

Informantes, Comité de Seguridad San Rafael Abajo; febrero, 2023.



En cuanto a la **integración**, las personas informantes clave consideran que, en sectores del distrito, hay una buena integración entre las personas migrantes y las comunidades, que ha sido facilitada por las congregaciones religiosas y la cultura de las comunidades en el distrito, así se dice que:

“Sí hay una integración y que ha sido bien recibida en el distrito, sí hay una adaptación. Porque nosotros somos, como le puedo decir, suaves... llevaderos, y hay muchas organizaciones locales”.

Informante, Comité de Seguridad San Rafael Abajo; febrero, 2023.



Entre las **dificultades** percibidas de la población migrante se menciona una integración más efectiva entre las personas que viven en las comunidades, pues sigue siendo un problema la discriminación; además se reconocen como dificultad el acceso al empleo de calidad, la regularización de su condición migratoria, la asimilación cultural, la convalidación de títulos educativos y el machismo que aviva muchas problemáticas sociales.

“La discriminación y marginación, la explotación laboral, el hacinamiento en viviendas, el reconocimiento de títulos, el acceso a los servicios bancarios (no se puede pedir crédito, obtener tarjetas)”. Informante, Comité de Seguridad San Rafael Abajo; febrero, 2023.

Según las personas informantes clave estas dificultades tienen que ver directamente con su condición como personas migrantes más que cuestiones estructurales. Como por ejemplo el estigma asociado a una nacionalidad.

Distrito San Juan de Dios



Las **razones** de atracción a las localidades en el distrito se refieren a la centralidad respecto a mercados laborales y los precios de los alquileres.

“Por lo céntrico que está de San José, hay mucha demanda de trabajo”.

“Por los alquileres. (...) se hacen cuarterías, en un cuarto usted puede entrar y son ocho o diez personas en un cuarto”.

“Es que el dilema es el siguiente, es que vienen y alquilan, y tal vez el mismo propietario viene y te dice ustedes son cinco, entonces después de cinco por la sexta persona o séptima persona son 20 mil colones más, entonces se meten ese montón, porque, porque por 20 mil colones más vivimos todos. Ya con solo cinco personas más son 100 mil más. Eso es lo que está pasando aquí en San Juan, es lo que pasa”.

Informantes, Comité de Emergencias; diciembre, 2022.



En cuanto a la **integración**, se menciona que algunas personas sí logran integrarse, pero que son la minoría.



Las **dificultades** percibidas respecto a la población migrante se asocian con: discriminación, acceso a viviendas de calidad e integración, principalmente. Respecto la naturaleza de estas dificultades se menciona que, si bien tienen que ver con la condición de persona migrante, también es estructural y no se ven afectas sólo las personas migrantes, sino además la población general de San Juan de Dios.

“Aquí en San Juan hay mucha necesidad, sí el nicaragüense, pero en general, las estructuras de San Juan han tratado de salir de la pobreza, pero es difícil... Hay pobreza”. Informante, Comité de Emergencias; diciembre, 2022.

Distrito Patarrá



Las personas informantes clave reconocen como **razones** de atracción a las localidades en el distrito la cercanía con San José, centralidad respecto a disponibilidad de servicios, acceso a la educación y la salud, seguridad en las comunidades, cercanía con zonas industriales-francas, alquileres económicos.

“Es una zona bonita, no es terriblemente problemática, del uno al diez en cuestión de problemas, cuando uno es lindo y diez es peligrosísimo, yo diría que, nosotros estamos en un tres, es tranquilo”.

“La zona está muy cerca de puntos centralizados, digamos central como para trabajos, aquí estamos muy cerca de Desamparados, en Desamparados hay mucha oferta de trabajo, en San Francisco también... quedan cortas las distancia como para viajar”.

“Igual me parece que los alquileres son bastante económicos, me parece que los propietarios originales tal vez tienen una casa la seccionan, y les genera rentabilidad. Otros hacen cuarterías”. Informantes, ADI Guatuso; febrero, 2023.

“Siempre lo hemos vendido así, Patarrá es un pueblo muy cerca de San José, porque si quitamos las presas, usted en 15 a 30 minutos está en San José, porque son unos 10-12 kilómetros de San José no es largo, es más cerca que otros lugares para llegar a la capital”. Informante, ADI Patarrá; febrero, 2023.



En cuanto a la **integración** se coincide con que no hay una buena integración. Se menciona que:

“Creo que, del 100 por ciento, un 25 por ciento ha tenido cierto interés en integrarse a las actividades”.

“Puede ser que no quieren integrarse en la sociedad porque están más enfocados en trabajar ellos, ver como salen adelante ellos y este, el entorno, tal vez viven aquí pero no tienen ese sentimiento de nacionalidad, de arraigo hacia el país”.

Informantes, ADI Guatuso; febrero, 2023.

Sin embargo, en barrios como Los Ángeles, donde se concreta gran cantidad de personas migrantes, se identifica una mejor organización local que pretende fines específicos, en este caso asociados con la tenencia de viviendas.

Se aclara que este tipo de organización es cerrada a su especificidad, pues no se da una comunicación con otras organizaciones de carácter comunal e integral.



Sobre las **dificultades** percibidas de la población migrante, se identifica el enfrentarse a estereotipos y a la xenofobia, principalmente respecto a la población nicaragüense. Además de dificultades como la convalidación de títulos educativos, lo que dificulta el acceso al empleo y así una seguidilla de dificultades asociadas a las condiciones económicas, como el acceso a una vivienda de calidad.

“La discriminación y marginación, la explotación laboral, el hacinamiento en viviendas, el reconocimiento de títulos, el acceso a los servicios bancarios (no se puede pedir crédito, obtener tarjetas)”. Informante, Comité de Seguridad San Rafael Abajo; febrero, 2023.

Según las personas informantes clave estas dificultades tienen que ver directamente con su condición como personas migrantes más que cuestiones estructurales. Como por ejemplo el estigma asociado a una nacionalidad.

Distrito Los Guido



En el caso de Los Guido, las **razones** de atracción a las localidades pueden distar un poco del resto de distritos en los inicios del asentamiento, más en la actualidad tiene que ver más con alquileres económicos y cercanía a centros de empleo. Las personas participantes describen las razones de la siguiente manera:

“Los Guido antes de ser distrito lo consideraban un asentamiento, entonces usted nada más venía, veía un pedacito de tierra y se acomodaba ahí. Ahora todavía se hace, entonces ahorita yo veo un pedacito de tierra y si no me dicen nada voy probando y pongo el techito, y si no me dicen nada voy y pongo alrededor, y cuando usted ve, ya se le metieron. Entonces en vez de ir a alquilar a algún lado mejor voy y hago un techito donde pueda mantenerme ahí. Vea que ahora hemos contabilizado que otra vez se han vuelto a hacer los precarios en las orillas o en las alamedas, abajo, donde no son visibles ante las entidades”. Informante, grupo de discusión Los Guido; marzo, 2023.



Respecto a la **integración** no se considera que se haya dado de una manera adecuada. Las personas informantes claves coinciden en que las razones tienen que ver con discriminación e inclusive por miedo.



Si bien se identifican muchas **dificultades** que enfrentan las personas migrantes y que no solamente son afines a la población migrante, puntualmente se señalan:

- Calidad de las viviendas.

“Incluso hay casas que lo que las está atajando son árboles abajo... Parecen favelas, es peligroso”.
Informante, grupo de discusión Los Guido; marzo, 2023.

- Inclusión en los centros escolares, tanto entre estudiantes como con personal de los centros.
- Acceso a la salud.

Las dificultades tienen que ver con la condición migratoria de la persona, particularmente en el tanto se tenga una categoría de regularización y la complejidad de los trámites: implican tiempo que en los trabajos no ofrecen y además son costosos.



Los Guido, Desamparados, San José, Costa Rica
© OIM 2023/Daniela RETANA

CONCLUSIONES

9

El estudio contempló el proveer a las organizaciones participantes, gobierno local, instituciones gubernamentales y a la OIM, de resultados para construir el estudio de línea base de las características de la población migrante que reside en Desamparados (distritos prioritarios en estudio: Desamparados, Los Guido, San Rafael Abajo, San Rafael Arriba, San Juan de Dios y Patarrá) como punto de partida para tomar decisiones para la gestión territorial, las necesidades, dificultades y oportunidades en las comunidades en estudio respecto a la población migrante.

Cada apartado de este documento permitió construir un panorama para los distritos prioritarios del estudio del cantón Desamparados, que permite identificar la presencia, el perfil sociolaboral, los factores determinantes para la migración y las condiciones de lugares de residencia-acogida, respecto a la población migrante que habita las comunidades de los distritos prioritarios. Seguido se presentan las principales conclusiones según apartado de análisis.

Presencia de personas migrantes en los distritos estudiados 9.1

Las percepciones que fueron recopiladas de los grupos de discusión en los que participaron actores clave de las localidades de los distritos en estudio, permitieron establecer que, si bien hay áreas de mayor presencia de personas migrantes, es posible determinar que el resto del distrito puede considerarse como área de influencia en tanto, en menor medida, la población migrante reside y tiene una movilidad intensa en la totalidad de los distritos, es decir, que se identifiquen áreas de concentración no significa que no existan otras localidades donde haya presencia de personas migrantes. Esta movilidad es explicada desde:

- La lógica de alquileres, pues se menciona que en su mayoría la población vive bajo esta modalidad, la cual en muchos casos se da de una manera irregular, lo que facilita el cambio de domicilio en función de mejores precios o cercanía a centros de trabajo.
- La oferta laboral, si bien no se especifica que tanto puede cambiar de trabajo o en medida hay inestabilidad laboral, si se menciona que una de las

principales razones para elegir las localidades en los distritos como lugares de residencia es la posibilidad de asistir cotidianamente a un trabajo realizando el menor desplazamiento posible.

En cuanto a la **distribución de la presencia de personas migrantes**, identificada a través de las áreas percibidas por las personas informantes como de mayor presencia de personas migrantes, según el Mapa 8, es posible determinar que:

- La mayor distribución, respecto al territorio total de cada distrito, es posible encontrarla en los distritos San Rafael Abajo y San Juan de Dios. Es importante comprender que, en el caso de los distritos Los Guido y Patarrá, la ocupación espacial o localización de los poblados no se distribuye homogéneamente en el espacio, de modo que es posible notar áreas que en apariencia no se identifican personas migrantes, pero tampoco son áreas pobladas, en el caso de ambos distritos las zonas sin ocupación residencial corresponden a áreas de ladera,

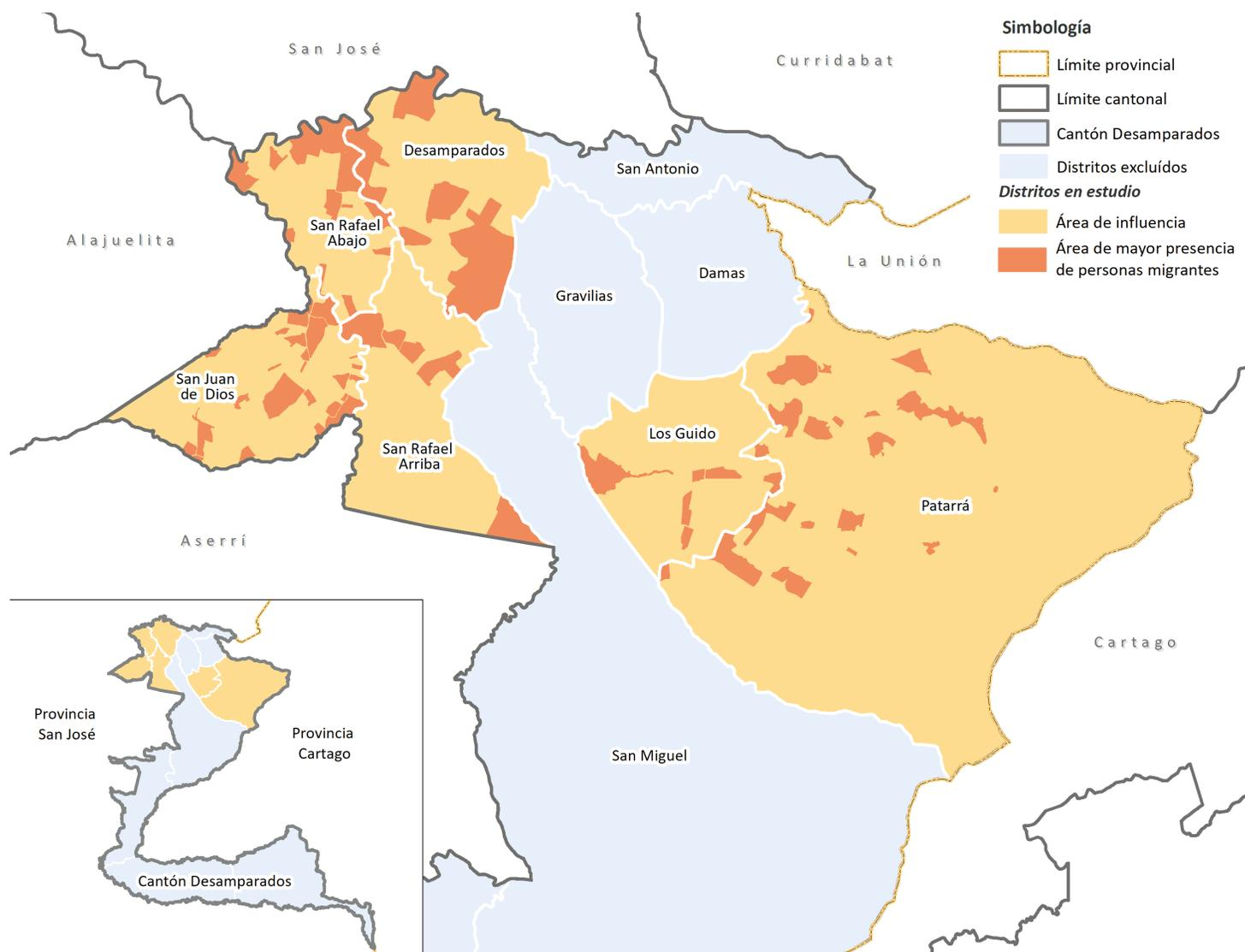
protegidas (Zona de protección Especial Loma Salitral y Zona Protectora Cerros de La Carpintera) o fincas dedicadas a la ganadería y otros usos.

- Entre los distritos en estudio existen comunidades que tienen una localización compartida, es decir el límite distrital representa un punto de unión entre las comunidades, como ejemplos Maiquetía, una comunidad con presencia de población migrante que se ubica y tiene influencia en la vida comunitaria en los distritos San Rafael Arriba, San Juan de Dios y San Rafael Abajo; Torre Molinos, con influencia en Desamparados y San Rafael Abajo; y las urbanizaciones en territorio de Patarrá (El Ocaso, Gran Bretaña, Los Alpes, Divino Niño y Señor del Triunfo) que tienen una estrecha relación con las comunidades de Los Guido. Este punto evidencia la continuidad en la ocupación y la construcción de territorialidades, en tanto, si bien existen límites administrativos (en este caso distritales), las comunidades se construyen por las relaciones existentes entre las personas y no necesariamente en asociación a dichos límites.
- Una porción representativa de las comunidades o asentamientos donde hay mayor presencia de personas migrantes, se encuentran ubicadas de manera contigua. Esta característica, según lo discutido en los grupos, puede ser explicada por dos razones: rasgos culturales, pues la población proveniente de Nicaragua (señalada como la nacionalidad de mayor presencia) tiende a construir relaciones familiares y de amistad estrechas, lo que atrae a mayor cantidad de personas en la misma condición a vivir en las cercanías; la segunda razón identificada tiene que ver con el bajo costo, la disponibilidad y el tipo de alquileres (viviendas y cuarterías en alquiler).
- Un gran porcentaje de las áreas con mayor presencia de personas migrantes se ubican en zonas de riesgo, lo que se asocia también a los bajos costos de alquiler. Las viviendas o cuarterías que son ocupadas por esta población se ubican en laderas, cerca de los cauces de los ríos o en asentamientos irregulares. Además, la mala calidad de la infraestructura y inadecuadas condiciones de las viviendas (como el tamaño, el acceso a servicios básicos, la distribución de áreas de cocina, lavado, ducha y sanitario), aumenta las situaciones de vulnerabilidad, debido a que estas viviendas o cuarterías suelen ser habitadas por muchas personas.

Respecto a las **características de la presencia de la población migrante** se identificaron como puntos en común entre los distritos:

- Según la percepción de las personas informantes clave, se identificó que alrededor del 10 por ciento de la población total del distrito está representado por personas migrantes.
- Se percibe que la mayoría de la población migrante en los distritos son mujeres.
- Aproximadamente el 50 por ciento del total de personas migrantes en los distritos es nicaragüense. Además, se identifican otras nacionalidades de personas provenientes de Asia, Colombia, El Salvador, Honduras y República Bolivariana de Venezuela.
- De manera general, los movimientos migratorios se asocian a redes de familiares y personas conocidas que viven en los distritos en estudio. Además, este movimiento se caracteriza por ser constante y progresivo, en su totalidad las personas participantes consideran que el flujo de personas migrantes en los distritos no se detiene en el tiempo y que, además, en los últimos años, cada vez tiene mayor incidencia, en tanto la migración individual no es lo común, más bien se percibe una llegada a los distritos en grupos, es decir el volumen de personas que llega va progresivamente en aumento.
- Se percibe que hay una tendencia a vivir en familias numerosas que aumentan su cantidad de integrantes progresivamente, especialmente por la cantidad de hijos e hijas, que mayormente nacen en Costa Rica. Esto se asocia a una migración que tiende a asentarse de manera permanente en las comunidades o bien en el país, es decir es común la organización de familias binacionales.
- El punto anterior, afirma que hay presencia de niños y niñas migrantes, que además es evidenciada por la cantidad de infantes que asisten a los centros educativos; sin embargo, para las personas informantes clave resultó complejo determinar cantidades y nacionalidad, debido a que no hay una clara diferenciación entre la niñez migrante y quienes nacen en Costa Rica.

Mapa 8. Cantón Desamparados: áreas de mayor presencia de personas migrantes, según actores locales, 2023



Fuente: elaboración propia con base en los grupos de discusión con actores locales. Diciembre 2022 a marzo, 2023.

Nota: Este mapa es sólo para fines ilustrativos. Los nombres y las fronteras indicadas en este mapa, así como las denominaciones utilizadas en el mismo, no implican su reconocimiento o aceptación oficial por parte de la OIM.

Perfil sociolaboral de la población migrante para los distritos prioritarios en estudio

9.2

El perfil sociolaboral de las personas migrantes de los distritos priorizados para este estudio en el cantón Desamparados se caracteriza por:

- La **condición migratoria** de las personas migrantes se percibe como mayormente irregular; esto en asociación a que, según los resultados mostrados, la mayor población migrante que se reconoce es nicaragüense. Se percibe que las demás nacionalidades poseen una condición regular (pues poseen negocios, trabajos calificados, acceso a servicios bancarios y contratos de arrendamiento, principalmente, para lo cual es necesario contar con documentación que evidencie dicha condición). En el caso de las personas nicaragüenses, la condición irregular se relaciona con el ingreso al país sin documentación o con la no actualización de la documentación general (debido a la complejidad (temporal y económica) de los trámites,

la pérdida de vínculos con el país de nacionalidad para gestionar documentos o, en algunas ocasiones, el temor de volver al país de origen por alguna situación particular). Esta irregularidad se relaciona con las circunstancias laborales precarias que mantiene la mayor parte de la población migrante.

- Respecto a los sectores ocupacionales, es posible ubicar las principales labores que son percibidas como típicas de la población migrante en los distritos en grupos ocupacionales, según la clasificación de ocupaciones de Costa Rica (INEC, 2013). La Tabla 8, organiza las labores que se percibe que son desempeñadas por las personas migrantes según dos niveles de clasificación: Grupos mayores y Subgrupo primario; del subgrupo se seleccionaron únicamente aquellos trabajos que corresponden con las características de esta población.

Tabla 8. Clases ocupaciones identificadas en la población migrante en el cantón Desamparados, según Clasificación de Ocupaciones de Costa Rica (2013)

Nivel de clasificación	
Grupos mayores	Subgrupo primario
Trabajadores de los servicios y vendedores de comercios y mercados.	Trabajadores de los servicios personales (específicamente comerciantes propietarios de tiendas y supermercados).
	Vendedores (incluye vendedores callejeros ¹ y de puestos, además de comerciantes en y vendedores de tiendas y almacenes).
	Trabajadores de los cuidados personales (específicamente cuidadores de niños y niñas).
	Personal de los servicios de protección (incluye oficiales de seguridad).
Oficiales, operarios y artesanos de artes mecánicas y de otros oficios.	Oficiales y operarios de la construcción excluyendo electricistas.
Ocupaciones elementales.	Limpiadores y asistentes de limpieza.
	Ayudantes de preparación de alimentos.
	Vendedores ambulantes de servicios y afines.

Fuente: INEC, 2013. Grupos de discusión, realizados entre diciembre de 2022 y marzo de 2023.

¹Venden mercadería desde puestos o mercados en la calle, preparan y venden comidas frías, calientes y bebidas listas para su consumo en calles y lugares públicos. Nota Vendedores en calles y lugares públicos que no vendan comida (o de comida pre envasada y no perecedera como golosinas) en carros, pequeños camiones, bandejas o canastas; están clasificados en el subgrupo secundario "952 Vendedores ambulantes (excluyendo de comida para consumo inmediato)" (INEC, 2013).

- Las personas informantes claves identificaron que existe una relación entre **la ocupación y las nacionalidades**. Así, por ejemplo, las personas nicaragüenses se ocupan principalmente en: oficiales de seguridad, servicio de transportes, construcción, trabajo doméstico, dependientes y labores informales (ventas ambulantes de artículos y comidas); mientras la población que proviene de Asia es dueña y dependiente en tiendas y supermercados, que además emplea a las personas migrantes de otras nacionalidades. Las demás nacionalidades reconocidas son poco representativas y se emplean en una mayor diversidad de puestos.
- Se identificó una **asociación entre el género de las personas migrantes y sus ocupaciones laborales**, donde la mayoría de hombres se dedican a labores que implican uso de fuerza física, exposición a riesgos y jornadas más largas, pero con trabajos más estables en el tiempo y con jornadas completas, como por ejemplo en construcción o seguridad; mientras las mujeres se ocupan en labores domésticas (limpieza, lavado, planchado y cocina), cuidado de infantes, ventas de comida en sus tiendas o ambulantes y como dependientes.
- La **relación entre ocupación y educación** es evidente, como generalidad se reconoce que las personas migrantes tienen algún nivel de estudios (desde primaria hasta universitaria, sin embargo, las personas migrantes pocas veces logran que se convaliden los títulos en el país, ya sea porque el grado similitud en la homologación de titulaciones no es el suficiente o bien porque se tienen dificultades para realizar el trámite (por ejemplo: costos, documentación necesaria y condición migratoria irregular).

Factores determinantes para la migración hacia los distritos prioritarios 9.3

Para construir los factores determinantes para la migración se consultó sobre aquellas razones que pudieron motivar la migración hacia el país y si estas razones tuvieron alguna asociación con eventos socio-naturales. En términos generales, es posible decir que:

- La principal **razón** percibida es la mejora de condiciones socioeconómicas, lo que incluye más cantidad y mejor calidad de oportunidades de empleo, mejor acceso a servicios básicos (especialmente la educación).
- Como razón secundaria se menciona que la situación política o de seguridad de un país puede motivar los movimientos migratorios y explicar la presencia de las nacionalidades que se identifican en el cantón.
- Respecto a **eventos socio-naturales**, no se identifica que sea una razón de peso para explicar la migración de la población en este estudio. Sin embargo, se generaliza el comportamiento migratorio hacia el cantón en la actualidad, se reconoce como constante y progresivo, en tanto no se percibe que se detenga y más bien cada vez se el número de personas que llega a los distritos es mayor. Según la información recopilada, este fenómeno puede estar explicado por la existencia de redes familiares y de amistad. Además, se evidencia una tendencia a emplazarse permanentemente en el cantón, ya sea que una vez que se llega a los distritos en estudio no haya más movimientos internos o bien que se dé un movimiento en el domicilio a lo interno de los distritos o entre estos.

Este comportamiento no siempre fue así, pues se percibe que décadas atrás la tendencia estaba asociada a períodos estacionales, que podrían estar relacionados con suplir necesidades económicas inmediatas y retornar cíclicamente, esta condición periódica pudo fomentar el desarrollo de redes familiares y de amistad e inclusive las posibilidades de tenencia de vivienda, aun siendo informal, de alguna manera hace que las personas migrantes vayan construyendo una territorialidad y tienen a establecerse permanentemente.

Condiciones de los lugares de residencia-acogida de las personas migrantes

9.4

El apartado profundiza en la comprensión de dinámicas comunitarias en las que se ve involucrada la población migrante. Estas pueden estar determinadas o influidas por las razones que atraen a esta población a las localidades estudiadas en el cantón, por ejemplo la disponibilidad de alquileres, ya sea formales o informales, implica una organización territorial y comunitaria particular, como lo es el caso del residencial Los Ángeles, que inició como un asentamiento irregular donde habitaba principalmente población de Nicaragua y que posteriormente se formalizó en un residencial (la mayor parte de su extensión) donde las personas pueden tener acceso a una titulación.

Las **razones de atracción** a los lugares de residencia-acogida, identifican que:

- Alquileres: la oferta de alquileres en el cantón es amplia, lo que incluye diversidad en las localidades, precios y tipos de alquiler (principalmente en referencia a viviendas y cuarterías). Los bajos precios de los alquileres se perciben como una razón clave.
- Cercanía a centros urbanos y económicos: particularmente hace referencia a la cercanía a San José, como ciudad capital, pero se hace referencia a la multiplicidad de puntos caracterizados por el dinamismo económico del cantón Desamparados y cantones vecinos como Alajuelita, San Sebastián, San Francisco y Cartago.

- Acceso a servicios básicos. En relación con los alquileres y viviendas, se reconoce que la mayoría de las localidades en el cantón tienen una buena accesibilidad a servicios básicos, especialmente a centros educativos.
- Redes y servicios de transporte. El cantón se caracteriza por mantener un área (compartida por los distritos en estudio) con una ocupación predominantemente urbana, con una alta densidad de carreteras y vías de acceso a diferentes puntos. Esta condición hace que la movilidad en esta área sea más dinámica, esto se considera como un punto estratégico del cantón.

De manera general, se considera que la integración de la población migrante con las comunidades y organizaciones locales es débil y se explica desde los siguientes puntos:

- Disponibilidad de tiempo. Se identifica que la población migrante usualmente tiene jornadas de trabajo largas, además de que se reconoce que la mayor parte de personas migrantes se ocupan laboralmente, lo que reduce la disponibilidad de tiempo para compartir con personas de la comunidad o involucrarse con las organizaciones locales.
- Intención de establecerse. Según los grupos de discusión, las personas migrantes tienen claros sus objetivos, que principalmente están relacionados con mejorar su calidad de vida y sentir seguridad, por lo que la interacción con otras personas u organizaciones no es una prioridad.

Redes familiares y de amistad fuertes. La población migrante, especialmente la nicaragüense, que es la más representativa en el cantón, se caracteriza por mantener redes de apoyo fuertes, lo que puede influir en que esta población no sienta interés o necesidad de vincularse con otras personas. Además, por conductas sociales como la discriminación y la xenofobia por parte de las personas locales que habitan en las comunidades, las personas migrantes pueden experimentar desapego o desarraigo.

Las principales **dificultades a las que se puede enfrentar la población migrante** en las localidades del cantón Desamparados abordadas en el estudio se asocian a (en orden de prioridad):

- Condiciones estructurales de la comunidad (atención municipal, servicios de seguridad y acceso a servicios básicos como luz y agua, condiciones generalizadas de vivienda, oferta laboral, entre otras), en tanto no son condiciones que afecten únicamente a la población por ser migrante, sino que la población en general de las localidades de estudio se enfrenta a condiciones estructurales que afectan su calidad de vida y desarrollo comunal.

- Condiciones propias de las personas migrantes (nacionalidad, condición migratoria, capacidad económica, nivel educativo, entre otras). Se identifica que efectivamente la población migrante puede enfrentarse a situaciones difíciles, asociadas a su condición, donde principalmente se destaca el encadenamiento de obstáculos que pueden surgir al no poseer o al no poder convalidar títulos de educación, lo cual afecta el acceso al mercado laboral, la mejora de condiciones económicas y el acceso a servicios, por ejemplo. Esto se traduce en que gran cantidad de personas migrantes viven en zonas de riesgo en el cantón, donde el precio de alquileres es reducido, pero cercano a centros de trabajo.

Aspectos generales del estudio **9.5**

La visión que poseen las personas que integran organizaciones locales o que son líderes de las comunidades permite reconocer y añadir una perspectiva distinta al análisis de las características que pueden ser percibidas de las personas migrantes, desde la lectura integral de las condiciones las localidades de acogida que también son compartidas por la población no migrante.

El aporte de este tipo de actores es invaluable, se evidencia su potencial en la participación y construcción de estudios como este, por lo que se considera conveniente desarrollar procesos de capacitación que promuevan la integración de personas migrantes en las dinámicas comunitarias desde una posición informada.

La profundización y recopilación en el contexto histórico de las comunidades puede considerarse un componente a estudiar, en tanto la historicidad de una localidad puede explicar los flujos, presencia y dinámica de la población migrante.

Este estudio evidencia que hay una presencia de población migrante en los distritos que abarca un largo periodo y que acompaña la evolución propia de los distritos.

Una característica importante del estudio que debe atenderse con cuidado es la generalización que hacen las personas participantes, pues la proporción de personas migrantes de Nicaragua de alguna manera invisibiliza el resto de las nacionalidades. Si bien se reconoce que la población nicaragüense no es la única, es la que en mayor medida dinamiza el perfil migratorio. De igual manera ocurre con la generalización de la población infantil que posee padres y madres migrantes, pero que nació en Costa Rica, pues se asume que es también parte de la población migrante aun siendo residentes.

REFERENCIAS BIBLIOGRÁFICAS 10

Campoy, T. y Gomes, E.

2015 Técnicas e instrumentos cualitativos de recogida de datos. En A. Pantoja (Coord.), *Manual básico para la realización de tesis, tesis y trabajos de investigación* (p. 273-300). Editorial EOS.

Dirección General de Cooperación y Solidaridad -DGCS.

2017 *Guía para elaboración de los estudios de línea de base de los proyectos subvencionados por la Generalitat*. <https://cooperaciovalenciana.gva.es/documents/164015995/164468323/Gu%C3%ADa+para+la+elaboraci%C3%B3n+de+los+estudios+de+L%C3%ADnea+de+Base+de+proyectos+subvencionados+por+la+Generalitat+2017/df11e7bb-049c-487f-8b09-57094c7bbf8b>

Hernández, R., Fernández, C. y Baptista, M.

2014 *Metodología de la investigación*. McGraw-Hill/Interamericana Editores.

Instituto Nacional de Estadística y Censos -INEC.

2011 Censo Nacional de Población y Vivienda. Instituto Nacional de Estadística y Censos (INEC). San José, Costa Rica. www.inec.go.cr/content/censo-de-poblacion-y-vivienda

2013 Clasificación de ocupaciones de Costa Rica, COCR 2011. Instituto Nacional de Estadística y Censos (INEC). San José, Costa Rica. http://sistemas.inec.cr/sitiosen/sitiosen/Archivos/COCR_2011.pdf

Ley 3859.

1996 Ley sobre Desarrollo de la Comunidad. 07 de abril de 1967. Diario Oficial La Gaceta.

Medianero, D.

2011 Metodología de estudios de línea de base. *Pensamiento Crítico*, 15 (61-82). https://sisbib.unmsm.edu.pe/bibvirtual/publicaciones/pensa_critico/2011_n15/pdf/a05.pdf

Ministerio de Hacienda

2019 *Mapa de valores de terrenos por zonas homogéneas, provincia I San José cantón 03 Desamparados (sector norte)*. San José, Costa Rica. https://www.hacienda.go.cr/docs/103_Desamparados_Cantonal_Norte.pdf

Organización Internacional para las Migraciones -OIM.

2022 *Indicadores de Gobernanza de la Migración a nivel local, Perfil 2022*. San José, Costa Rica. <https://publications.iom.int/books/indicadores-de-gobernanza-de-la-migracion-nivel-local-perfil-2022-municipalidad-de>

- S.f Marco metodológico para cuantificar el desplazamiento y la movilidad en las operaciones de la matriz de seguimiento de desplazamiento (DTM). San José, Costa Rica.
https://emergencymanual.iom.int/sites/g/files/tmzbdl1956/files/2023-02/mtdlgl_frmwk_sp.pdf
- Risler, J. y Ares, P.
2013 *Manual de mapeo colectivo: recursos cartográficos críticos para procesos territoriales de creación colaborativa*. Tinta Limón.
- Tapella, T.
2007 El mapeo de actores claves. Documento de trabajo del proyecto Efectos de la biodiversidad funcional sobre procesos ecosistémicos, servicios ecosistémicos y sustentabilidad en las Américas: un abordaje interdisciplinario, Universidad Nacional de Córdoba, Inter-American Institute for Global Change Research (IAI).
<https://planificacionsocialunsj.files.wordpress.com/2011/09/quc3a9-es-el-mapeo-de-actores-tapella1.pdf>



Anexo I. Protocolo de registro de información cualitativa (guía estructurada)

Programa Regional sobre Migración
Matriz del Seguimiento al Desplazamiento (DTM)
Estudio de línea base para la caracterización de población migrante en localidades prioritarias del cantón Desamparados

Protocolo grupo de discusión

Objetivo:

Identificar la presencia de personas migrantes que habitan en el cantón Desamparados, con la finalidad de generar datos aproximados sobre la cantidad de personas migrantes, su distribución espacial y una perfilación sobre sus características sociolaborales, para orientar las acciones de la Municipalidad, instituciones gubernamentales, sociedad civil, y la OIM.

Población meta:

Actores locales-comunitarios de los distritos: Desamparados, Los Guido, San Rafael Abajo, San Rafael Arriba, Patarrá y San Juan de Dios; del cantón Desamparados, provincia San José.

Definiciones importantes:

Las siguientes definiciones son tomadas del Glosario de la OIM sobre Migración (2019), se consideran parte del lenguaje apropiado para el contexto de estudio.

- **Migrante:** (...) por uso común, designa a toda persona que se traslada fuera de su lugar de residencia habitual, ya sea dentro de un país o a través de una frontera internacional, de manera temporal o permanente, y por diversas razones. Este término comprende una serie de categorías jurídicas bien definidas de personas, como los trabajadores migrantes; las personas cuya forma particular de traslado está jurídicamente definida, como los migrantes objeto de tráfico; así como las personas cuya condición o medio de traslado no están expresamente definidos en el derecho internacional, como los estudiantes internacionales.
- **Migrante en situación irregular:** Persona que se desplaza o se ha desplazado a través de una frontera internacional y no ha sido autorizada a ingresar o permanecer en un Estado de conformidad con las leyes de ese Estado y los acuerdos internacionales en que ese Estado sea parte.

- **Trabajador migrante:** Toda persona que vaya a realizar, realice o haya realizado una actividad remunerada en un Estado del que no sea nacional.
- **Trabajador migrante altamente calificado:** Trabajador migrante que ha adquirido, gracias a su formación académica superior o su experiencia profesional, el nivel de competencias o cualificaciones que normalmente se necesitan para ejercer una ocupación altamente calificada.
- **Trabajador migrante calificado:** Trabajador migrante que cuenta con el nivel de competencia y especialización adecuado para desempeñar las tareas y funciones de un trabajo en particular.
- **Trabajador migrante poco calificado:** Trabajador migrante que, por su nivel de educación, su experiencia profesional o sus cualificaciones, solo puede ejercer una ocupación generalmente poco calificada.
- **Trabajador por cuenta propia:** Trabajador migrante que realiza una actividad remunerada sin tener un contrato de trabajo y obtiene su subsistencia mediante esta actividad, trabajando normalmente solo o junto con sus familiares, así como todo otro migrante reconocido como trabajador por cuenta propia por la legislación aplicable del Estado de empleo o por acuerdos bilaterales o multilaterales.
- **Grupo vulnerable:** Según el contexto, cualquier grupo o sector de la sociedad (menores; ancianos; personas con discapacidad; minorías étnicas o religiosas; migrantes, en particular los que están en situación irregular; o personas de sexo, orientación sexual e identidad de género diversos) que corren mayor riesgo de ser objeto de prácticas discriminatorias, violencia, desventajas sociales o dificultades económicas en comparación con otros grupos dentro de un Estado. Estos grupos también corren mayor peligro en periodos de conflicto, crisis o desastre.
- **Migrantes en situación de vulnerabilidad:** Migrantes que no pueden gozar de manera efectiva de sus derechos humanos, que corren un mayor riesgo de sufrir violaciones y abusos, y que, por consiguiente, tienen derecho a reclamar una mayor protección a los garantes de derechos.
- **Movimientos mixtos (migración mixta o flujos mixtos):** Movimiento en el que varias personas viajan juntas, por lo general en forma irregular, utilizando las mismas rutas y medios de transporte, pero por razones diferentes. Las personas que viajan como parte de movimientos mixtos tienen diferentes necesidades y perfiles y pueden incluir a solicitantes de asilo, refugiados, personas objeto de trata, menores no acompañados o separados y migrantes en situación irregular.
- **Migración secundaria / movimiento secundario:** Movimiento de un migrante desde su primer país de destino hacia otro país distinto del país en el que residía inicialmente y del país del que es nacional.

Consentimiento informado:

Las personas facilitadoras de los grupos de discusión, luego de saludar y presentarse, deben dar lectura y confirmar la adecuada comprensión del consentimiento informado de la totalidad de las personas que participen en cada grupo (todas las personas, el texto que debe ser leído es el siguiente:

Buenos días/tardes/noches. Mi nombre es _____, trabajo para la Organización Internacional para las Migraciones (OIM). Este estudio tiene el objetivo de identificar la presencia y condiciones de vida generales de personas migrantes que habitan en el cantón Desamparados (distritos: Desamparados, Los Guido, San Rafael Abajo, San Rafael Arriba, Patarrá y San Juan de Dios), con la finalidad de generar información que pueda orientar las acciones de la Municipalidad, instituciones gubernamentales, sociedad civil y la OIM. Junto al equipo que trabaja en este estudio, agradecemos su tiempo, vamos a conversar durante 90 minutos (máximo 120 minutos) sobre la presencia de personas migrantes en la comunidad y las principales necesidades o condiciones en las que habitan estas personas.

Informamos que su participación es voluntaria, si decide no participar, no tendrá ninguna repercusión negativa para usted. La información recopilada es manejada como confidencial, no se le solicitará en ningún momento del estudio datos personales que le identifiquen, su nombre tampoco será utilizado. Los datos serán compartidos solamente con el equipo de profesionales que colabora en la investigación, el cual contempla los mismos criterios rigurosos de confidencialidad y anonimato establecidos por la OIM. Finalmente, solicitamos su autorización para grabar la conversación y uso de su testimonio, la grabación será transcrita, no se hará uso de material en formato de audio, imagen o vídeo. Después de la conclusión de la investigación, las grabaciones serán borradas.

Instrumento de recolección:

Protocolo de registro de información

TÉCNICA: **GRUPO DE DISCUSIÓN**

Identificador: _____

Fecha: _____

Hora inicio: _____

Persona responsable: _____

Persona(s) de apoyo: _____

Segmento: _____

Desamparados

San Rafael Abajo

San Juan de Dios

Los Guido

San Rafael Arriba

Patarrá

Persona participante (identificar su sexo), a cada persona se le asignará un color

1. _____

2. _____

3. _____

4. _____

5. _____

6. _____

7. _____

8. _____

Presentación del estudio:

Buenos días/tardes/noches. Mi nombre es _____, trabajo para la Organización Internacional para las Migraciones (OIM). Este estudio tiene el objetivo de identificar la presencia y condiciones de vida generales de personas migrantes que habitan en el cantón Desamparados (distritos: Desamparados, Los Guido, San Rafael Abajo, San Rafael Arriba, Patarrá y San Juan de Dios), con la finalidad de generar información que pueda orientar las acciones de la Municipalidad, instituciones gubernamentales, sociedad civil y la OIM. Junto al equipo que trabaja en este estudio, agradecemos su tiempo, vamos a conversar durante 90 minutos (máximo 120 minutos) sobre la presencia de personas migrantes en la comunidad y las principales necesidades o condiciones en las que habitan estas personas.

Consentimiento informado:

Informamos que su participación es voluntaria, si decide no participar, no tendrá ninguna repercusión negativa para usted. La información recopilada es manejada como confidencial, no se le solicitará en ningún momento del estudio datos personales que le identifiquen, su nombre tampoco será utilizado. Los datos serán compartidos solamente con el equipo de profesionales que colabora en la investigación, el cual contempla los mismos criterios rigurosos de confidencialidad y anonimato establecidos por la OIM. Finalmente, solicitamos su autorización para grabar la conversación y uso de su testimonio, la grabación será transcrita, no se hará uso de material en formato de audio, imagen o vídeo. Después de la conclusión de la investigación, las grabaciones serán borradas.

Identificación de las personas actores clave (apoyo con cartografía muda)

Comunidad en la que vive (mapeo):

- | | |
|----------|----------|
| 1. _____ | 2. _____ |
| 3. _____ | 4. _____ |
| 5. _____ | 6. _____ |
| 7. _____ | 8. _____ |

Años de vivir en la comunidad:

- | | |
|----------|----------|
| 1. _____ | 2. _____ |
| 3. _____ | 4. _____ |
| 5. _____ | 6. _____ |
| 7. _____ | 8. _____ |

Organización que representa (función, relación con la población migrante):

- | | |
|----------|----------|
| 1. _____ | 2. _____ |
| 3. _____ | 4. _____ |
| 5. _____ | 6. _____ |
| 7. _____ | 8. _____ |

Años de formar parte de la organización:

1. _____

2. _____

3. _____

4. _____

5. _____

6. _____

7. _____

8. _____

Rol de la persona participante en la organización:

1. _____

2. _____

3. _____

4. _____

5. _____

6. _____

7. _____

8. _____

Presencia de población migrante (apoyo con cartografía muda)

En la comunidad en la que vive, ¿viven personas migrantes? (pregunta de control)

1. _____

2. _____

3. _____

4. _____

5. _____

6. _____

7. _____

8. _____

¿Cuántas personas migrantes estimaría que viven en la comunidad?

Aproximar rangos:

- Menos de 25
- Entre 50 y 100
- Más de 100
- De ser posible, aproximar una cifra percibida

1. _____

2. _____

3. _____

4. _____

5. _____

6. _____

7. _____

8. _____

Respecto a estas personas, ¿conoce que nacionalidades poseen?

Identificar mayoría, asociada a rangos:

- Casi el 100% de las personas migrantes son: _____
- Cerca del 50% de las personas migrantes que viven en la comunidad son: _____
- En términos porcentuales percibidos, como distribuirían a la población migrante según su nacionalidad:

1. _____

2. _____

3. _____

4. _____

5. _____

6. _____

7. _____

8. _____

¿Principalmente habitan en familias o como individuos?

1. _____	2. _____
3. _____	4. _____
5. _____	6. _____
7. _____	8. _____

¿Cuáles son puntos donde percibe que habita mayor cantidad de personas migrantes? (mapeo)

1. _____	2. _____
3. _____	4. _____
5. _____	6. _____
7. _____	8. _____

Perfil sociolaboral de la población migrante

¿Estas personas, en términos generales, se encuentran en condición regular? (es una pregunta tentativa, es delicada, depende de la dinámica del grupo no se realizará)

1. _____	2. _____
3. _____	4. _____
5. _____	6. _____
7. _____	8. _____

¿Son principalmente hombres o mujeres?

1. _____	2. _____
3. _____	4. _____
5. _____	6. _____
7. _____	8. _____

¿Hay presencia de niños y niñas migrantes o principalmente son personas adultas? Cuando se hable de niñez, propiciar determinar rangos:

- Menos de 25
- Entre 50 y 100
- Más de 100
- De ser posible, aproximar una cifra percibida

1. _____	2. _____
3. _____	4. _____
5. _____	6. _____
7. _____	8. _____

Respecto a la condición laboral de estas personas, ¿en qué ocupaciones principalmente se desempeñan (su análisis se hará contemplado categorías INEC)?

Identificar si:

- Hay ocupaciones asociadas a una nacionalidad, género o edad específica

1. _____	2. _____
3. _____	4. _____
5. _____	6. _____
7. _____	8. _____

¿Considera que estas ocupaciones tienen una estrecha relación con el nivel de estudios de estas personas (dirigir la pregunta a identificar niveles educativos: primaria, secundaria, técnica, universitaria)?

1. _____	2. _____
3. _____	4. _____
5. _____	6. _____
7. _____	8. _____

Factores determinantes para la migración

¿Cuáles percibe que son las principales razones por las cuales estas personas llegaron a Costa Rica? (dirigir la respuesta a la lista de opciones)

- Situación económica y acceso a suplir necesidades básicas (alimentación, vivienda, salud, educación, servicios)
- Situación política general (persecución o violencia por razones políticas)
- Situación de inseguridad (criminalidad)
- Oferta de empleo o educativa
- Reunificación familiar
- Riesgo/temor de reclutamiento forzado

1. _____	2. _____
3. _____	4. _____
5. _____	6. _____
7. _____	8. _____

¿La presencia de personas migrantes en la comunidad se acrecentó o estuvo asociada a algún evento particular? (dirigir la respuesta a la lista de opciones, asociar respuestas a rangos: 5, 25, 50 y más personas)

- Eventos hidroclimáticos, por ejemplo, Huracán Mitch 1998 (Nicaragua-Honduras).
- Crisis política y socioeconómica, por ejemplo, el periodo de cambios en la estructura de gobernanza iniciado en 2018 y más convulso en 2019 con la persecución política en Nicaragua.
- Crisis política y socioeconómica, por ejemplo, el periodo de hiperinflación iniciado en 2018 en Venezuela.

- Violencia armada y criminalidad, por ejemplo, período iniciado en 1995 (aproximadamente) en Colombia.
- Flujo migratorio mixto hacia Estados Unidos, por ejemplo, la población cubana y de otras nacionalidades en 2016.
- Flujo migratorio mixto hacia Estados Unidos, por ejemplo, la población venezolana y de otras nacionalidades en 2021-2022.
- Otros

1. _____	2. _____
3. _____	4. _____
5. _____	6. _____
7. _____	8. _____

Condiciones de lugares de residencia-acogida

¿Cuáles son las principales razones que atrajeron a las personas migrantes a esta comunidad?

1. _____	2. _____
3. _____	4. _____
5. _____	6. _____
7. _____	8. _____

¿Percibe que estas personas han logrado una adecuada integración en la comunidad? Dirigir la respuesta a un por qué:

- Cuáles razones influyen en que esta población no se integre
- Cuales razones influyen en que esta población de integre

1. _____	2. _____
3. _____	4. _____
5. _____	6. _____
7. _____	8. _____

¿Respecto a las condiciones de vida de la comunidad en general, cuáles considera pueden ser las principales dificultades a las que se enfrenta población migrante que habita en esta? (dirigir la respuesta a la lista de opciones y mapeo)

- | | |
|---|--|
| • Integración a la comunidad | • Acceso a educación (reconocimiento de títulos) |
| • Discriminación | • Acceso a servicios de salud |
| • Acceso a alimentación | • Acceso a recreación |
| • Acceso a vivienda (indagar sobre hacinamiento y cuarterías) | • Acceso a servicios bancarios |
| • Acceso a empleo | • Otras |

1. _____	2. _____
3. _____	4. _____
5. _____	6. _____
7. _____	8. _____

Estas dificultades, considera que están más asociadas a (dirigir la respuesta a la lista de opciones):

- Condiciones propias de las personas migrantes (nacionalidad, estatus migratorio, capacidad económica, ...).
- Condiciones estructurales de la comunidad (atención municipal, servicios de seguridad y básicos como luz y agua, condiciones generalizadas de vivienda, oferta laboral...).

1. _____

2. _____

3. _____

4. _____

5. _____

6. _____

7. _____

8. _____

Cierre

Observaciones: _____

Síntesis de lo construido: _____

Agradecimiento y revisión de preguntas

Hora de finalización: _____

PERFIL DE LA POBLACIÓN MIGRANTE EN DESAMPARADOS:
ESTUDIO DE LÍNEA BASE A PARTIR DE LAS PERCEPCIONES DE ACTORES
COMUNITARIOS EN LOCALIDADES PRIORITARIAS DEL CANTÓN, 2023

